

## ФОРМА

графического описания местоположения границ населённых пунктов,  
территориальных зон, особо охраняемых природных территорий,  
зон с особыми условиями использования территорий

### ОПИСАНИЕ МЕСТОПОЛОЖЕНИЯ ГРАНИЦ<sup>1</sup>

Территориальная зона П1 "Производственная зона,

(наименование объекта местоположение границ, которого описано (далее - объект)

зона инженерной и транспортной инфраструктур в границах населенного пункта"

#### Раздел 1

Сведения об объекте		
№ п/п	Характеристики объекта	Описание характеристик
1	2	3
1.	Местоположение объекта <sup>2</sup>	Самарская область, Сергиевский район, городское поселение Суходол, поселок городского типа Суходол
2.	Площадь объекта +/- величина погрешности определения площади (P +/- Дельта P) <sup>3</sup>	2121295±510 кв.м
3.	Иные характеристики объекта <sup>4</sup>	

Раздел 2

Сведения о местоположении границ объекта <sup>5</sup>					
1. Система координат: МСК-63					
2. Сведения о характерных точках границ объекта					
Обозначение характерных точек границ	Координаты, м		Метод определения координат характерной точки <sup>6</sup>	Средняя квадратическая погрешность положения характерной точки (Мт), м	Описание <sup>7</sup> обозначения точки (при наличии)
	Х	У			
1	2	3	4	5	6
1	465219.74	2244612.68	Картометрический метод	0.1	-
2	465220.58	2244613.99	Картометрический метод	0.1	-
3	465598.71	2245188.03	Картометрический метод	0.1	-
4	465627.33	2245167.29	Картометрический метод	0.1	-
5	465646.63	2245196.77	Картометрический метод	0.1	-
6	465667.42	2245228.52	Картометрический метод	0.1	-
7	465709.02	2245292.10	Картометрический метод	0.1	-
8	465720.51	2245309.66	Картометрический метод	0.1	-
9	465743.13	2245343.70	Картометрический метод	0.1	-
10	465744.53	2245346.51	Картометрический метод	0.1	-
11	465765.66	2245380.54	Картометрический метод	0.1	-
12	465766.07	2245380.33	Картометрический метод	0.1	-
13	465818.38	2245461.88	Картометрический метод	0.1	-
14	465820.27	2245460.86	Картометрический метод	0.1	-
15	465824.81	2245457.96	Картометрический метод	0.1	-
16	465854.28	2245439.13	Картометрический метод	0.1	-
17	465855.20	2245440.53	Картометрический метод	0.1	-
18	465857.95	2245444.74	Картометрический метод	0.1	-
19	465860.56	2245443.33	Картометрический метод	0.1	-
20	465862.65	2245442.20	Картометрический метод	0.1	-
21	465880.20	2245470.14	Картометрический метод	0.1	-
22	465880.62	2245470.82	Картометрический метод	0.1	-
23	465839.99	2245497.55	Картометрический метод	0.1	-
24	465834.33	2245501.25	Картометрический метод	0.1	-
25	465833.11	2245502.07	Картометрический метод	0.1	-
26	465833.05	2245502.12	Картометрический метод	0.1	-
27	465832.50	2245502.04	Картометрический метод	0.1	-
28	465832.04	2245501.98	Картометрический метод	0.1	-
29	465827.81	2245501.42	Картометрический метод	0.1	-
30	465826.58	2245501.26	Картометрический метод	0.1	-
31	465825.97	2245501.18	Картометрический метод	0.1	-
32	465817.93	2245500.14	Картометрический метод	0.1	-
33	465816.99	2245505.84	Картометрический метод	0.1	-
34	465817.59	2245506.75	Картометрический метод	0.1	-
35	465817.85	2245507.15	Картометрический метод	0.1	-
36	465819.77	2245510.09	Картометрический метод	0.1	-
37	465820.04	2245510.49	Картометрический метод	0.1	-
38	465823.75	2245516.18	Картометрический метод	0.1	-
39	465828.37	2245522.98	Картометрический метод	0.1	-
40	465832.36	2245517.57	Картометрический метод	0.1	-
41	465834.88	2245514.14	Картометрический метод	0.1	-
42	465835.78	2245512.93	Картометрический метод	0.1	-
43	465838.28	2245509.54	Картометрический метод	0.1	-
44	465841.99	2245504.51	Картометрический метод	0.1	-
45	465847.45	2245500.69	Картометрический метод	0.1	-
46	465848.20	2245501.81	Картометрический метод	0.1	-
47	465844.85	2245504.06	Картометрический метод	0.1	-
48	465858.97	2245526.23	Картометрический метод	0.1	-
49	465862.85	2245523.71	Картометрический метод	0.1	-
50	465864.24	2245525.79	Картометрический метод	0.1	-
51	465860.56	2245528.30	Картометрический метод	0.1	-
52	465875.32	2245550.16	Картометрический метод	0.1	-
53	465878.88	2245547.73	Картометрический метод	0.1	-
54	465879.62	2245548.84	Картометрический метод	0.1	-
55	465879.86	2245549.19	Картометрический метод	0.1	-
56	465876.00	2245551.72	Картометрический метод	0.1	-
57	465907.46	2245601.44	Картометрический метод	0.1	-
58	465912.54	2245598.13	Картометрический метод	0.1	-
59	465913.58	2245599.68	Картометрический метод	0.1	-
60	465907.96	2245603.34	Картометрический метод	0.1	-
61	465939.07	2245653.40	Картометрический метод	0.1	-
62	465946.25	2245648.72	Картометрический метод	0.1	-
63	465947.10	2245649.99	Картометрический метод	0.1	-
64	465945.91	2245650.75	Картометрический метод	0.1	-
65	465940.06	2245654.52	Картометрический метод	0.1	-
66	465957.69	2245682.58	Картометрический метод	0.1	-
67	465965.39	2245677.45	Картометрический метод	0.1	-
68	465967.43	2245680.50	Картометрический метод	0.1	-
69	465962.86	2245683.40	Картометрический метод	0.1	-
70	465959.73	2245685.42	Картометрический метод	0.1	-
71	465973.94	2245708.12	Картометрический метод	0.1	-
72	465975.32	2245710.32	Картометрический метод	0.1	-
73	465977.19	2245713.16	Картометрический метод	0.1	-
74	465989.85	2245732.43	Картометрический метод	0.1	-
75	466008.76	2245720.17	Картометрический метод	0.1	-
76	466010.91	2245720.57	Картометрический метод	0.1	-
77	466027.54	2245710.61	Картометрический метод	0.1	-
78	466032.45	2245717.96	Картометрический метод	0.1	-
79	466041.15	2245731.04	Картометрический метод	0.1	-
80	466053.22	2245722.97	Картометрический метод	0.1	-

Сведения о местоположении границ объекта <sup>5</sup>					
1. Система координат: МСК-63					
2. Сведения о характерных точках границ объекта					
Обозначение характерных точек границ	Координаты, м		Метод определения координат характерной точки <sup>6</sup>	Средняя квадратическая погрешность положения характерной точки (Мт), м	Описание <sup>7</sup> обозначения точки (при наличии)
	Х	У			
1	2	3	4	5	6
81	466052.45	2245721.84	Картометрический метод	0.1	-
82	466142.91	2245661.33	Картометрический метод	0.1	-
83	466146.83	2245658.76	Картометрический метод	0.1	-
84	466144.50	2245655.26	Картометрический метод	0.1	-
85	466148.27	2245652.74	Картометрический метод	0.1	-
86	466150.62	2245656.27	Картометрический метод	0.1	-
87	466153.54	2245654.40	Картометрический метод	0.1	-
88	466155.63	2245657.40	Картометрический метод	0.1	-
89	466158.55	2245655.26	Картометрический метод	0.1	-
90	466159.27	2245651.69	Картометрический метод	0.1	-
91	466163.19	2245652.42	Картометрический метод	0.1	-
92	466161.83	2245659.28	Картометрический метод	0.1	-
93	466163.32	2245661.26	Картометрический метод	0.1	-
94	466167.19	2245658.80	Картометрический метод	0.1	-
95	466175.67	2245653.38	Картометрический метод	0.1	-
96	466192.92	2245642.36	Картометрический метод	0.1	-
97	466195.13	2245640.96	Картометрический метод	0.1	-
98	466208.15	2245661.01	Картометрический метод	0.1	-
99	466206.40	2245662.17	Картометрический метод	0.1	-
100	466201.39	2245665.42	Картометрический метод	0.1	-
101	466191.62	2245650.35	Картометрический метод	0.1	-
102	466179.15	2245658.46	Картометрический метод	0.1	-
103	466176.30	2245660.32	Картометрический метод	0.1	-
104	466189.13	2245679.22	Картометрический метод	0.1	-
105	466183.50	2245683.06	Картометрический метод	0.1	-
106	466182.25	2245683.92	Картометрический метод	0.1	-
107	466172.65	2245669.81	Картометрический метод	0.1	-
108	466166.61	2245673.40	Картометрический метод	0.1	-
109	466166.01	2245672.57	Картометрический метод	0.1	-
110	466155.66	2245680.38	Картометрический метод	0.1	-
111	466144.93	2245664.35	Картометрический метод	0.1	-
112	466063.75	2245718.64	Картометрический метод	0.1	-
113	466057.05	2245723.12	Картометрический метод	0.1	-
114	466059.07	2245726.15	Картометрический метод	0.1	-
115	466042.90	2245736.95	Картометрический метод	0.1	-
116	466039.57	2245739.17	Картометрический метод	0.1	-
117	466027.63	2245721.34	Картометрический метод	0.1	-
118	466025.29	2245717.79	Картометрический метод	0.1	-
119	466018.39	2245722.02	Картометрический метод	0.1	-
120	466019.01	2245722.56	Картометрический метод	0.1	-
121	466028.42	2245730.45	Картометрический метод	0.1	-
122	466015.38	2245740.25	Картометрический метод	0.1	-
123	466018.18	2245744.72	Картометрический метод	0.1	-
124	466020.82	2245748.92	Картометрический метод	0.1	-
125	466038.23	2245774.73	Картометрический метод	0.1	-
126	466044.00	2245783.29	Картометрический метод	0.1	-
127	466050.61	2245793.25	Картометрический метод	0.1	-
128	466064.74	2245814.53	Картометрический метод	0.1	-
129	466087.92	2245848.90	Картометрический метод	0.1	-
130	466094.62	2245858.66	Картометрический метод	0.1	-
131	466095.12	2245859.39	Картометрический метод	0.1	-
132	466097.39	2245862.69	Картометрический метод	0.1	-
133	466102.63	2245870.32	Картометрический метод	0.1	-
134	466118.81	2245893.87	Картометрический метод	0.1	-
135	466125.75	2245904.18	Картометрический метод	0.1	-
136	466141.95	2245928.25	Картометрический метод	0.1	-
137	466147.04	2245935.81	Картометрический метод	0.1	-
138	466147.49	2245936.48	Картометрический метод	0.1	-
139	466160.63	2245956.04	Картометрический метод	0.1	-
140	466163.12	2245959.75	Картометрический метод	0.1	-
141	466186.28	2245994.12	Картометрический метод	0.1	-
142	466202.69	2245983.06	Картометрический метод	0.1	-
143	466203.76	2245984.64	Картометрический метод	0.1	-
144	466221.14	2246010.32	Картометрический метод	0.1	-
145	466205.85	2246020.26	Картометрический метод	0.1	-
146	466271.78	2246118.55	Картометрический метод	0.1	-
147	466275.20	2246122.96	Картометрический метод	0.1	-
148	466285.37	2246135.94	Картометрический метод	0.1	-
149	466287.77	2246139.01	Картометрический метод	0.1	-
150	466288.45	2246140.04	Картометрический метод	0.1	-
151	466289.06	2246140.96	Картометрический метод	0.1	-
152	466289.58	2246141.74	Картометрический метод	0.1	-
153	466291.14	2246143.91	Картометрический метод	0.1	-
154	466292.52	2246145.83	Картометрический метод	0.1	-
155	466305.76	2246137.03	Картометрический метод	0.1	-
156	466310.62	2246144.01	Картометрический метод	0.1	-
157	466316.40	2246152.81	Картометрический метод	0.1	-
158	466301.82	2246163.04	Картометрический метод	0.1	-
159	466304.00	2246166.53	Картометрический метод	0.1	-
160	466314.44	2246183.25	Картометрический метод	0.1	-

Сведения о местоположении границ объекта <sup>5</sup>					
1. Система координат: МСК-63					
2. Сведения о характерных точках границ объекта					
Обозначение характерных точек границ	Координаты, м		Метод определения координат характерной точки <sup>6</sup>	Средняя квадратическая погрешность положения характерной точки (Мт), м	Описание <sup>7</sup> обозначения точки (при наличии)
	Х	У			
1	2	3	4	5	6
161	466315.14	2246184.38	Картометрический метод	0.1	-
162	466316.02	2246185.68	Картометрический метод	0.1	-
163	466316.64	2246186.60	Картометрический метод	0.1	-
164	466338.24	2246218.65	Картометрический метод	0.1	-
165	466343.54	2246226.73	Картометрический метод	0.1	-
166	466348.22	2246233.86	Картометрический метод	0.1	-
167	466371.30	2246268.13	Картометрический метод	0.1	-
168	466376.19	2246273.88	Картометрический метод	0.1	-
169	466376.60	2246274.36	Картометрический метод	0.1	-
170	466385.22	2246287.37	Картометрический метод	0.1	-
171	466386.74	2246289.67	Картометрический метод	0.1	-
172	466387.43	2246290.70	Картометрический метод	0.1	-
173	466396.96	2246305.08	Картометрический метод	0.1	-
174	466402.72	2246313.77	Картометрический метод	0.1	-
175	466420.60	2246340.30	Картометрический метод	0.1	-
176	466425.81	2246348.03	Картометрический метод	0.1	-
177	466436.86	2246363.78	Картометрический метод	0.1	-
178	466459.94	2246398.04	Картометрический метод	0.1	-
179	466464.66	2246407.69	Картометрический метод	0.1	-
180	466479.02	2246397.11	Картометрический метод	0.1	-
181	466485.94	2246407.64	Картометрический метод	0.1	-
182	466486.89	2246409.08	Картометрический метод	0.1	-
183	466486.31	2246409.50	Картометрический метод	0.1	-
184	466481.09	2246413.31	Картометрический метод	0.1	-
185	466482.28	2246415.09	Картометрический метод	0.1	-
186	466489.34	2246425.60	Картометрический метод	0.1	-
187	466490.44	2246424.91	Картометрический метод	0.1	-
188	466495.98	2246421.39	Картометрический метод	0.1	-
189	466496.50	2246422.17	Картометрический метод	0.1	-
190	466500.72	2246428.49	Картометрический метод	0.1	-
191	466494.78	2246432.14	Картометрический метод	0.1	-
192	466491.37	2246434.24	Картометрический метод	0.1	-
193	466487.55	2246436.59	Картометрический метод	0.1	-
194	466509.31	2246469.02	Картометрический метод	0.1	-
195	466510.03	2246468.56	Картометрический метод	0.1	-
196	466530.02	2246498.90	Картометрический метод	0.1	-
197	466529.50	2246499.21	Картометрический метод	0.1	-
198	466547.26	2246525.06	Картометрический метод	0.1	-
199	466550.68	2246523.02	Картометрический метод	0.1	-
200	466550.91	2246522.88	Картометрический метод	0.1	-
201	466551.12	2246522.76	Картометрический метод	0.1	-
202	466552.57	2246521.90	Картометрический метод	0.1	-
203	466553.46	2246521.28	Картометрический метод	0.1	-
204	466554.27	2246520.71	Картометрический метод	0.1	-
205	466559.91	2246516.80	Картометрический метод	0.1	-
206	466563.74	2246522.52	Картометрический метод	0.1	-
207	466569.62	2246531.12	Картометрический метод	0.1	-
208	466563.67	2246535.54	Картометрический метод	0.1	-
209	466560.45	2246537.92	Картометрический метод	0.1	-
210	466557.11	2246540.40	Картометрический метод	0.1	-
211	466573.03	2246565.32	Картометрический метод	0.1	-
212	466573.82	2246566.55	Картометрический метод	0.1	-
213	466575.26	2246568.79	Картометрический метод	0.1	-
214	466575.63	2246568.55	Картометрический метод	0.1	-
215	466575.92	2246568.36	Картометрический метод	0.1	-
216	466576.10	2246568.69	Картометрический метод	0.1	-
217	466576.63	2246569.47	Картометрический метод	0.1	-
218	466577.22	2246570.36	Картометрический метод	0.1	-
219	466588.85	2246587.49	Картометрический метод	0.1	-
220	466593.00	2246593.60	Картометрический метод	0.1	-
221	466595.61	2246591.97	Картометрический метод	0.1	-
222	466596.22	2246591.60	Картометрический метод	0.1	-
223	466597.16	2246591.02	Картометрический метод	0.1	-
224	466598.40	2246590.17	Картометрический метод	0.1	-
225	466598.95	2246589.78	Картометрический метод	0.1	-
226	466601.01	2246588.37	Картометрический метод	0.1	-
227	466606.25	2246584.77	Картометрический метод	0.1	-
228	466615.81	2246598.79	Картометрический метод	0.1	-
229	466608.27	2246603.70	Картометрический метод	0.1	-
230	466604.92	2246605.87	Картометрический метод	0.1	-
231	466602.01	2246607.77	Картометрический метод	0.1	-
232	466616.26	2246628.96	Картометрический метод	0.1	-
233	466620.09	2246634.65	Картометрический метод	0.1	-
234	466638.05	2246661.34	Картометрический метод	0.1	-
235	466645.21	2246656.61	Картометрический метод	0.1	-
236	466652.07	2246652.08	Картометрический метод	0.1	-
237	466658.57	2246661.74	Картометрический метод	0.1	-
238	466662.02	2246666.86	Картометрический метод	0.1	-
239	466662.23	2246667.15	Картометрический метод	0.1	-
240	466664.26	2246670.18	Картометрический метод	0.1	-

Сведения о местоположении границ объекта <sup>5</sup>					
1. Система координат: МСК-63					
2. Сведения о характерных точках границ объекта					
Обозначение характерных точек границ	Координаты, м		Метод определения координат характерной точки <sup>6</sup>	Средняя квадратическая погрешность положения характерной точки (Мт), м	Описание <sup>7</sup> обозначения точки (при наличии)
	Х	У			
1	2	3	4	5	6
241	466666.12	2246672.95	Картометрический метод	0.1	-
242	466687.36	2246704.58	Картометрический метод	0.1	-
243	466683.49	2246707.28	Картометрический метод	0.1	-
244	466674.27	2246713.72	Картометрический метод	0.1	-
245	466678.41	2246719.69	Картометрический метод	0.1	-
246	466682.44	2246725.49	Картометрический метод	0.1	-
247	466687.77	2246733.17	Картометрический метод	0.1	-
248	466691.12	2246738.00	Картометрический метод	0.1	-
249	466705.29	2246729.09	Картометрический метод	0.1	-
250	466714.10	2246741.15	Картометрический метод	0.1	-
251	466720.06	2246749.28	Картометрический метод	0.1	-
252	466727.29	2246759.17	Картометрический метод	0.1	-
253	466728.64	2246760.69	Картометрический метод	0.1	-
254	466730.33	2246762.60	Картометрический метод	0.1	-
255	466720.00	2246766.72	Картометрический метод	0.1	-
256	466703.68	2246773.02	Картометрический метод	0.1	-
257	466702.20	2246773.56	Картометрический метод	0.1	-
258	466697.19	2246775.41	Картометрический метод	0.1	-
259	466702.36	2246780.90	Картометрический метод	0.1	-
260	466703.71	2246782.34	Картометрический метод	0.1	-
261	466712.45	2246791.64	Картометрический метод	0.1	-
262	466726.88	2246807.02	Картометрический метод	0.1	-
263	466853.11	2247013.07	Картометрический метод	0.1	-
264	466889.28	2247072.12	Картометрический метод	0.1	-
265	466901.29	2247073.03	Картометрический метод	0.1	-
266	466903.35	2247073.76	Картометрический метод	0.1	-
267	466909.38	2247075.88	Картометрический метод	0.1	-
268	466912.48	2247076.99	Картометрический метод	0.1	-
269	466916.79	2247077.13	Картометрический метод	0.1	-
270	466923.94	2247077.40	Картометрический метод	0.1	-
271	466926.75	2247077.50	Картометрический метод	0.1	-
272	466936.28	2247074.75	Картометрический метод	0.1	-
273	466941.57	2247073.22	Картометрический метод	0.1	-
274	466946.96	2247081.15	Картометрический метод	0.1	-
275	466935.30	2247087.94	Картометрический метод	0.1	-
276	466926.24	2247093.20	Картометрический метод	0.1	-
277	466926.12	2247093.28	Картометрический метод	0.1	-
278	466905.96	2247105.01	Картометрический метод	0.1	-
279	466904.20	2247105.90	Картометрический метод	0.1	-
280	466901.57	2247107.30	Картометрический метод	0.1	-
281	466899.53	2247104.37	Картометрический метод	0.1	-
282	466898.42	2247104.27	Картометрический метод	0.1	-
283	466893.38	2247103.74	Картометрический метод	0.1	-
284	466887.13	2247104.16	Картометрический метод	0.1	-
285	466877.87	2247107.14	Картометрический метод	0.1	-
286	466868.40	2247097.24	Картометрический метод	0.1	-
287	466863.60	2247089.22	Картометрический метод	0.1	-
288	466820.23	2247112.74	Картометрический метод	0.1	-
289	466805.48	2247120.73	Картометрический метод	0.1	-
290	466800.75	2247111.44	Картометрический метод	0.1	-
291	466793.72	2247098.33	Картометрический метод	0.1	-
292	466790.11	2247096.16	Картометрический метод	0.1	-
293	466786.97	2247090.62	Картометрический метод	0.1	-
294	466772.95	2247098.07	Картометрический метод	0.1	-
295	466760.57	2247104.85	Картометрический метод	0.1	-
296	466761.76	2247105.55	Картометрический метод	0.1	-
297	466760.25	2247107.63	Картометрический метод	0.1	-
298	466761.14	2247108.38	Картометрический метод	0.1	-
299	466756.80	2247111.90	Картометрический метод	0.1	-
300	466759.37	2247115.80	Картометрический метод	0.1	-
301	466754.88	2247118.95	Картометрический метод	0.1	-
302	466752.80	2247114.54	Картометрический метод	0.1	-
303	466748.20	2247116.97	Картометрический метод	0.1	-
304	466748.96	2247118.21	Картометрический метод	0.1	-
305	466743.40	2247121.69	Картометрический метод	0.1	-
306	466741.10	2247123.37	Картометрический метод	0.1	-
307	466735.44	2247127.52	Картометрический метод	0.1	-
308	466733.21	2247128.55	Картометрический метод	0.1	-
309	466717.31	2247135.88	Картометрический метод	0.1	-
310	466696.81	2247146.75	Картометрический метод	0.1	-
311	466691.16	2247149.76	Картометрический метод	0.1	-
312	466690.94	2247149.88	Картометрический метод	0.1	-
313	466690.35	2247150.09	Картометрический метод	0.1	-
314	466686.19	2247151.60	Картометрический метод	0.1	-
315	466680.25	2247140.31	Картометрический метод	0.1	-
316	466678.00	2247136.78	Картометрический метод	0.1	-
317	466674.13	2247131.25	Картометрический метод	0.1	-
318	466668.50	2247123.12	Картометрический метод	0.1	-
319	466667.00	2247120.69	Картометрический метод	0.1	-
320	466661.63	2247112.03	Картометрический метод	0.1	-

Сведения о местоположении границ объекта <sup>5</sup>					
1. Система координат: МСК-63					
2. Сведения о характерных точках границ объекта					
Обозначение характерных точек границ	Координаты, м		Метод определения координат характерной точки <sup>6</sup>	Средняя квадратическая погрешность положения характерной точки (Мт), м	Описание <sup>7</sup> обозначения точки (при наличии)
	Х	У			
1	2	3	4	5	6
321	466654.42	2247099.01	Картометрический метод	0.1	-
322	466653.88	2247098.02	Картометрический метод	0.1	-
323	466653.39	2247097.28	Картометрический метод	0.1	-
324	466653.03	2247096.73	Картометрический метод	0.1	-
325	466653.22	2247096.61	Картометрический метод	0.1	-
326	466645.31	2247084.75	Картометрический метод	0.1	-
327	466642.56	2247080.52	Картометрический метод	0.1	-
328	466624.06	2247048.28	Картометрический метод	0.1	-
329	466616.56	2247036.53	Картометрический метод	0.1	-
330	466611.18	2247027.77	Картометрический метод	0.1	-
331	466610.82	2247027.07	Картометрический метод	0.1	-
332	466603.65	2247013.16	Картометрический метод	0.1	-
333	466602.09	2247009.79	Картометрический метод	0.1	-
334	466588.00	2246978.08	Картометрический метод	0.1	-
335	466586.44	2246974.78	Картометрический метод	0.1	-
336	466585.16	2246971.66	Картометрический метод	0.1	-
337	466579.17	2246957.17	Картометрический метод	0.1	-
338	466578.05	2246955.03	Картометрический метод	0.1	-
339	466576.84	2246955.86	Картометрический метод	0.1	-
340	466573.50	2246958.04	Картометрический метод	0.1	-
341	466572.96	2246958.40	Картометрический метод	0.1	-
342	466568.19	2246948.72	Картометрический метод	0.1	-
343	466567.48	2246947.32	Картометрический метод	0.1	-
344	466563.95	2246940.35	Картометрический метод	0.1	-
345	466553.68	2246920.72	Картометрический метод	0.1	-
346	466553.41	2246920.22	Картометрический метод	0.1	-
347	466552.87	2246919.21	Картометрический метод	0.1	-
348	466551.79	2246917.17	Картометрический метод	0.1	-
349	466551.38	2246916.42	Картометрический метод	0.1	-
350	466538.94	2246894.14	Картометрический метод	0.1	-
351	466535.17	2246887.66	Картометрический метод	0.1	-
352	466620.18	2246838.13	Картометрический метод	0.1	-
353	466616.41	2246831.65	Картометрический метод	0.1	-
354	466661.65	2246805.29	Картометрический метод	0.1	-
355	466688.92	2246858.16	Картометрический метод	0.1	-
356	466704.21	2246887.80	Картометрический метод	0.1	-
357	466715.61	2246880.46	Картометрический метод	0.1	-
358	466732.10	2246869.83	Картометрический метод	0.1	-
359	466723.55	2246855.85	Картометрический метод	0.1	-
360	466722.14	2246853.54	Картометрический метод	0.1	-
361	466718.66	2246848.49	Картометрический метод	0.1	-
362	466718.05	2246847.60	Картометрический метод	0.1	-
363	466717.95	2246847.45	Картометрический метод	0.1	-
364	466714.97	2246843.14	Картометрический метод	0.1	-
365	466708.51	2246833.74	Картометрический метод	0.1	-
366	466705.81	2246829.82	Картометрический метод	0.1	-
367	466687.28	2246808.98	Картометрический метод	0.1	-
368	466678.21	2246798.78	Картометрический метод	0.1	-
369	466677.01	2246797.15	Картометрический метод	0.1	-
370	466664.52	2246780.06	Картометрический метод	0.1	-
371	466662.32	2246777.07	Картометрический метод	0.1	-
372	466651.33	2246762.05	Картометрический метод	0.1	-
373	466649.92	2246760.13	Картометрический метод	0.1	-
374	466646.57	2246755.54	Картометрический метод	0.1	-
375	466639.35	2246745.66	Картометрический метод	0.1	-
376	466634.87	2246739.52	Картометрический метод	0.1	-
377	466634.22	2246738.55	Картометрический метод	0.1	-
378	466614.55	2246709.17	Картометрический метод	0.1	-
379	466613.10	2246707.02	Картометрический метод	0.1	-
380	466610.88	2246703.69	Картометрический метод	0.1	-
381	466610.50	2246703.14	Картометрический метод	0.1	-
382	466612.13	2246702.04	Картометрический метод	0.1	-
383	466613.75	2246700.94	Картометрический метод	0.1	-
384	466614.47	2246700.46	Картометрический метод	0.1	-
385	466615.35	2246699.87	Картометрический метод	0.1	-
386	466617.08	2246698.69	Картометрический метод	0.1	-
387	466618.68	2246697.61	Картометрический метод	0.1	-
388	466619.07	2246697.35	Картометрический метод	0.1	-
389	466601.21	2246671.03	Картометрический метод	0.1	-
390	466600.60	2246671.44	Картометрический метод	0.1	-
391	466598.65	2246672.78	Картометрический метод	0.1	-
392	466594.27	2246675.77	Картометрический метод	0.1	-
393	466593.26	2246676.46	Картометрический метод	0.1	-
394	466592.72	2246676.82	Картометрический метод	0.1	-
395	466592.27	2246676.15	Картометрический метод	0.1	-
396	466591.75	2246675.39	Картометрический метод	0.1	-
397	466596.56	2246672.19	Картометрический метод	0.1	-
398	466596.91	2246671.95	Картометрический метод	0.1	-
399	466600.08	2246669.84	Картометрический метод	0.1	-
400	466562.01	2246609.55	Картометрический метод	0.1	-

Сведения о местоположении границ объекта <sup>5</sup>					
1. Система координат: МСК-63					
2. Сведения о характерных точках границ объекта					
Обозначение характерных точек границ	Координаты, м		Метод определения координат характерной точки <sup>6</sup>	Средняя квадратическая погрешность положения характерной точки (Мт), м	Описание <sup>7</sup> обозначения точки (при наличии)
	Х	У			
1	2	3	4	5	6
401	466538.67	2246572.60	Картометрический метод	0.1	-
402	466508.19	2246524.34	Картометрический метод	0.1	-
403	466502.66	2246527.84	Картометрический метод	0.1	-
404	466494.77	2246532.79	Картометрический метод	0.1	-
405	466492.50	2246529.41	Картометрический метод	0.1	-
406	466490.47	2246526.38	Картометрический метод	0.1	-
407	466490.72	2246526.22	Картометрический метод	0.1	-
408	466493.02	2246524.77	Картометрический метод	0.1	-
409	466501.52	2246519.36	Картометрический метод	0.1	-
410	466498.26	2246514.26	Картометрический метод	0.1	-
411	466497.50	2246513.07	Картометрический метод	0.1	-
412	466497.43	2246512.97	Картометрический метод	0.1	-
413	466496.02	2246513.87	Картометрический метод	0.1	-
414	466488.83	2246518.44	Картометрический метод	0.1	-
415	466486.25	2246520.09	Картометрический метод	0.1	-
416	466481.27	2246512.67	Картометрический метод	0.1	-
417	466483.63	2246511.15	Картометрический метод	0.1	-
418	466483.53	2246510.99	Картометрический метод	0.1	-
419	466482.80	2246509.87	Картометрический метод	0.1	-
420	466457.70	2246471.06	Картометрический метод	0.1	-
421	466454.68	2246472.98	Картометрический метод	0.1	-
422	466444.94	2246458.40	Картометрический метод	0.1	-
423	466444.50	2246457.75	Картометрический метод	0.1	-
424	466438.18	2246448.28	Картометрический метод	0.1	-
425	466435.96	2246444.95	Картометрический метод	0.1	-
426	466393.16	2246380.78	Картометрический метод	0.1	-
427	466374.87	2246353.29	Картометрический метод	0.1	-
428	466374.56	2246352.82	Картометрический метод	0.1	-
429	466373.35	2246351.01	Картометрический метод	0.1	-
430	466356.72	2246326.02	Картометрический метод	0.1	-
431	466355.26	2246323.82	Картометрический метод	0.1	-
432	466354.76	2246323.07	Картометрический метод	0.1	-
433	466352.67	2246319.96	Картометрический метод	0.1	-
434	466352.52	2246319.74	Картометрический метод	0.1	-
435	466347.21	2246311.84	Картометрический метод	0.1	-
436	466341.66	2246303.58	Картометрический метод	0.1	-
437	466332.14	2246289.41	Картометрический метод	0.1	-
438	466322.84	2246275.56	Картометрический метод	0.1	-
439	466289.96	2246226.62	Картометрический метод	0.1	-
440	466278.51	2246209.57	Картометрический метод	0.1	-
441	466275.54	2246205.15	Картометрический метод	0.1	-
442	466273.19	2246201.64	Картометрический метод	0.1	-
443	466273.09	2246201.49	Картометрический метод	0.1	-
444	466268.99	2246195.41	Картометрический метод	0.1	-
445	466258.42	2246179.30	Картометрический метод	0.1	-
446	466257.85	2246178.49	Картометрический метод	0.1	-
447	466237.20	2246148.80	Картометрический метод	0.1	-
448	466235.51	2246146.36	Картометрический метод	0.1	-
449	466234.94	2246145.48	Картометрический метод	0.1	-
450	466232.11	2246141.03	Картометрический метод	0.1	-
451	466210.64	2246107.26	Картометрический метод	0.1	-
452	466204.56	2246098.27	Картометрический метод	0.1	-
453	466199.98	2246091.49	Картометрический метод	0.1	-
454	466190.80	2246077.91	Картометрический метод	0.1	-
455	466178.60	2246059.88	Картометрический метод	0.1	-
456	466178.26	2246059.38	Картометрический метод	0.1	-
457	466176.35	2246056.57	Картометрический метод	0.1	-
458	466136.74	2245998.00	Картометрический метод	0.1	-
459	466134.31	2245994.41	Картометрический метод	0.1	-
460	466128.48	2245985.80	Картометрический метод	0.1	-
461	466119.37	2245972.34	Картометрический метод	0.1	-
462	466093.35	2245935.35	Картометрический метод	0.1	-
463	466067.39	2245896.76	Картометрический метод	0.1	-
464	466065.20	2245893.51	Картометрический метод	0.1	-
465	466064.11	2245891.86	Картометрический метод	0.1	-
466	466061.14	2245887.38	Картометрический метод	0.1	-
467	466059.39	2245884.74	Картометрический метод	0.1	-
468	466058.93	2245884.05	Картометрический метод	0.1	-
469	466028.04	2245837.43	Картометрический метод	0.1	-
470	466021.53	2245827.61	Картометрический метод	0.1	-
471	466009.00	2245809.89	Картометрический метод	0.1	-
472	466001.82	2245799.72	Картометрический метод	0.1	-
473	466001.50	2245799.27	Картометрический метод	0.1	-
474	465990.94	2245783.52	Картометрический метод	0.1	-
475	465981.35	2245784.91	Картометрический метод	0.1	-
476	465978.79	2245785.27	Картометрический метод	0.1	-
477	465975.03	2245780.07	Картометрический метод	0.1	-
478	465972.25	2245776.23	Картометрический метод	0.1	-
479	465962.69	2245783.15	Картометрический метод	0.1	-
480	465953.87	2245772.94	Картометрический метод	0.1	-

Сведения о местоположении границ объекта <sup>5</sup>					
1. Система координат: МСК-63					
2. Сведения о характерных точках границ объекта					
Обозначение характерных точек границ	Координаты, м		Метод определения координат характерной точки <sup>6</sup>	Средняя квадратическая погрешность положения характерной точки (Мт), м	Описание <sup>7</sup> обозначения точки (при наличии)
	Х	У			
1	2	3	4	5	6
481	465949.12	2245767.44	Картометрический метод	0.1	-
482	465948.57	2245766.80	Картометрический метод	0.1	-
483	465940.65	2245754.48	Картометрический метод	0.1	-
484	465951.71	2245746.56	Картометрический метод	0.1	-
485	465928.17	2245712.26	Картометрический метод	0.1	-
486	465923.33	2245705.20	Картометрический метод	0.1	-
487	465923.45	2245705.12	Картометрический метод	0.1	-
488	465924.07	2245704.70	Картометрический метод	0.1	-
489	465922.15	2245701.86	Картометрический метод	0.1	-
490	465900.70	2245670.19	Картометрический метод	0.1	-
491	465897.19	2245672.57	Картометрический метод	0.1	-
492	465889.78	2245677.59	Картометрический метод	0.1	-
493	465885.66	2245671.40	Картометрический метод	0.1	-
494	465882.42	2245666.54	Картометрический метод	0.1	-
495	465886.99	2245663.44	Картометрический метод	0.1	-
496	465893.26	2245659.19	Картометрический метод	0.1	-
497	465870.79	2245626.04	Картометрический метод	0.1	-
498	465869.87	2245624.69	Картометрический метод	0.1	-
499	465866.06	2245627.28	Картометрический метод	0.1	-
500	465859.30	2245631.86	Картометрический метод	0.1	-
501	465854.28	2245624.34	Картометрический метод	0.1	-
502	465852.60	2245621.82	Картометрический метод	0.1	-
503	465855.40	2245619.91	Картометрический метод	0.1	-
504	465864.24	2245613.88	Картометрический метод	0.1	-
505	465856.70	2245602.83	Картометрический метод	0.1	-
506	465856.42	2245602.42	Картометрический метод	0.1	-
507	465860.05	2245600.47	Картометрический метод	0.1	-
508	465861.31	2245599.79	Картометрический метод	0.1	-
509	465829.40	2245555.44	Картометрический метод	0.1	-
510	465806.10	2245523.07	Картометрический метод	0.1	-
511	465795.62	2245530.87	Картометрический метод	0.1	-
512	465793.10	2245532.74	Картометрический метод	0.1	-
513	465792.09	2245531.26	Картометрический метод	0.1	-
514	465791.02	2245529.68	Картометрический метод	0.1	-
515	465788.79	2245526.39	Картометрический метод	0.1	-
516	465786.37	2245522.84	Картометрический метод	0.1	-
517	465786.07	2245522.40	Картометрический метод	0.1	-
518	465788.20	2245520.97	Картометрический метод	0.1	-
519	465797.20	2245514.94	Картометрический метод	0.1	-
520	465791.94	2245506.86	Картометрический метод	0.1	-
521	465785.85	2245497.52	Картометрический метод	0.1	-
522	465774.37	2245505.18	Картометрический метод	0.1	-
523	465750.02	2245469.36	Картометрический метод	0.1	-
524	465747.24	2245465.06	Картометрический метод	0.1	-
525	465745.42	2245462.25	Картометрический метод	0.1	-
526	465745.18	2245461.88	Картометрический метод	0.1	-
527	465745.77	2245461.53	Картометрический метод	0.1	-
528	465756.70	2245455.10	Картометрический метод	0.1	-
529	465757.30	2245454.12	Картометрический метод	0.1	-
530	465757.56	2245453.70	Картометрический метод	0.1	-
531	465757.71	2245453.48	Картометрический метод	0.1	-
532	465758.26	2245452.70	Картометрический метод	0.1	-
533	465759.36	2245451.95	Картометрический метод	0.1	-
534	465759.70	2245451.72	Картометрический метод	0.1	-
535	465760.67	2245451.07	Картометрический метод	0.1	-
536	465761.49	2245450.52	Картометрический метод	0.1	-
537	465730.32	2245402.60	Картометрический метод	0.1	-
538	465728.52	2245403.86	Картометрический метод	0.1	-
539	465727.88	2245404.30	Картометрический метод	0.1	-
540	465727.59	2245404.50	Картометрический метод	0.1	-
541	465724.86	2245406.42	Картометрический метод	0.1	-
542	465716.44	2245412.30	Картометрический метод	0.1	-
543	465714.15	2245413.90	Картометрический метод	0.1	-
544	465713.45	2245412.83	Картометрический метод	0.1	-
545	465692.87	2245381.90	Картометрический метод	0.1	-
546	465671.00	2245349.03	Картометрический метод	0.1	-
547	465680.65	2245343.06	Картометрический метод	0.1	-
548	465678.76	2245340.01	Картометрический метод	0.1	-
549	465677.41	2245337.84	Картометрический метод	0.1	-
550	465676.37	2245336.16	Картометрический метод	0.1	-
551	465675.22	2245334.31	Картометрический метод	0.1	-
552	465673.19	2245331.02	Картометрический метод	0.1	-
553	465672.32	2245331.56	Картометрический метод	0.1	-
554	465670.12	2245328.21	Картометрический метод	0.1	-
555	465669.85	2245327.79	Картометрический метод	0.1	-
556	465669.43	2245327.15	Картометрический метод	0.1	-
557	465666.27	2245322.32	Картометрический метод	0.1	-
558	465664.96	2245320.32	Картометрический метод	0.1	-
559	465655.79	2245325.82	Картометрический метод	0.1	-
560	465655.19	2245324.91	Картометрический метод	0.1	-

Сведения о местоположении границ объекта <sup>5</sup>					
1. Система координат: МСК-63					
2. Сведения о характерных точках границ объекта					
Обозначение характерных точек границ	Координаты, м		Метод определения координат характерной точки <sup>6</sup>	Средняя квадратическая погрешность положения характерной точки (Мт), м	Описание <sup>7</sup> обозначения точки (при наличии)
	Х	У			
1	2	3	4	5	6
561	465625.92	2245280.17	Картометрический метод	0.1	-
562	465618.46	2245268.76	Картометрический метод	0.1	-
563	465614.42	2245262.59	Картометрический метод	0.1	-
564	465606.58	2245250.61	Картометрический метод	0.1	-
565	465608.97	2245249.06	Картометрический метод	0.1	-
566	465616.30	2245244.30	Картометрический метод	0.1	-
567	465590.58	2245204.70	Картометрический метод	0.1	-
568	465584.68	2245195.61	Картометрический метод	0.1	-
569	465581.52	2245197.66	Картометрический метод	0.1	-
570	465575.31	2245201.69	Картометрический метод	0.1	-
571	465574.77	2245202.04	Картометрический метод	0.1	-
572	465563.30	2245184.52	Картометрический метод	0.1	-
573	465570.05	2245180.14	Картометрический метод	0.1	-
574	465570.19	2245180.05	Картометрический метод	0.1	-
575	465573.25	2245178.04	Картометрический метод	0.1	-
576	465565.71	2245166.42	Картометрический метод	0.1	-
577	465563.66	2245163.27	Картометрический метод	0.1	-
578	465560.45	2245165.34	Картометрический метод	0.1	-
579	465536.06	2245125.66	Картометрический метод	0.1	-
580	465528.06	2245131.06	Картометрический метод	0.1	-
581	465525.04	2245126.56	Картометрический метод	0.1	-
582	465434.03	2245184.49	Картометрический метод	0.1	-
583	465434.89	2245185.69	Картометрический метод	0.1	-
584	465430.08	2245189.12	Картометрический метод	0.1	-
585	465429.04	2245187.66	Картометрический метод	0.1	-
586	465395.30	2245209.14	Картометрический метод	0.1	-
587	465198.08	2244905.77	Картометрический метод	0.1	-
588	465188.50	2244880.40	Картометрический метод	0.1	-
589	465161.59	2244815.83	Картометрический метод	0.1	-
590	465200.58	2244734.10	Картометрический метод	0.1	-
591	465193.31	2244722.98	Картометрический метод	0.1	-
592	465190.05	2244718.01	Картометрический метод	0.1	-
593	465202.00	2244710.52	Картометрический метод	0.1	-
594	465173.67	2244664.56	Картометрический метод	0.1	-
595	465207.28	2244643.72	Картометрический метод	0.1	-
596	465202.57	2244636.44	Картометрический метод	0.1	-
597	465197.65	2244628.84	Картометрический метод	0.1	-
598	465197.85	2244628.70	Картометрический метод	0.1	-
599	465204.40	2244623.91	Картометрический метод	0.1	-
600	465207.63	2244621.54	Картометрический метод	0.1	-
601	465207.95	2244621.31	Картометрический метод	0.1	-
602	465211.18	2244618.94	Картометрический метод	0.1	-
603	465216.75	2244614.87	Картометрический метод	0.1	-
1	465219.74	2244612.68	Картометрический метод	0.1	-
604	467304.87	2246926.25	Картометрический метод	0.1	-
605	467330.97	2246937.20	Картометрический метод	0.1	-
606	467418.60	2246954.83	Картометрический метод	0.1	-
607	467467.65	2247055.80	Картометрический метод	0.1	-
608	467468.26	2247057.06	Картометрический метод	0.1	-
609	467325.12	2247149.93	Картометрический метод	0.1	-
610	467073.82	2247312.97	Картометрический метод	0.1	-
611	467050.63	2247278.03	Картометрический метод	0.1	-
612	467046.98	2247271.31	Картометрический метод	0.1	-
613	467041.46	2247262.10	Картометрический метод	0.1	-
614	467039.55	2247258.94	Картометрический метод	0.1	-
615	467036.72	2247254.22	Картометрический метод	0.1	-
616	467012.37	2247213.66	Картометрический метод	0.1	-
617	467011.83	2247213.96	Картометрический метод	0.1	-
618	467008.14	2247208.08	Картометрический метод	0.1	-
619	467007.63	2247208.33	Картометрический метод	0.1	-
620	467007.27	2247207.81	Картометрический метод	0.1	-
621	466994.35	2247187.12	Картометрический метод	0.1	-
622	466992.88	2247188.35	Картометрический метод	0.1	-
623	466991.18	2247185.33	Картометрический метод	0.1	-
624	466988.55	2247180.09	Картометрический метод	0.1	-
625	466986.06	2247175.86	Картометрический метод	0.1	-
626	466985.99	2247176.01	Картометрический метод	0.1	-
627	466974.52	2247199.30	Картометрический метод	0.1	-
628	466974.07	2247198.82	Картометрический метод	0.1	-
629	466965.44	2247186.80	Картометрический метод	0.1	-
630	466954.48	2247188.11	Картометрический метод	0.1	-
631	466949.37	2247197.33	Картометрический метод	0.1	-
632	466945.66	2247204.03	Картометрический метод	0.1	-
633	466947.70	2247214.67	Картометрический метод	0.1	-
634	466938.01	2247241.15	Картометрический метод	0.1	-
635	466937.06	2247243.85	Картометрический метод	0.1	-
636	466934.27	2247251.72	Картометрический метод	0.1	-
637	466929.43	2247249.87	Картометрический метод	0.1	-
638	466919.78	2247273.02	Картометрический метод	0.1	-

Сведения о местоположении границ объекта <sup>5</sup>					
1. Система координат: МСК-63					
2. Сведения о характерных точках границ объекта					
Обозначение характерных точек границ	Координаты, м		Метод определения координат характерной точки <sup>6</sup>	Средняя квадратическая погрешность положения характерной точки (Мт), м	Описание <sup>7</sup> обозначения точки (при наличии)
	Х	У			
1	2	3	4	5	6
639	466910.09	2247288.90	Картометрический метод	0.1	-
640	466919.08	2247301.25	Картометрический метод	0.1	-
641	466908.40	2247322.47	Картометрический метод	0.1	-
642	466906.26	2247327.85	Картометрический метод	0.1	-
643	466900.36	2247325.32	Картометрический метод	0.1	-
644	466896.30	2247323.57	Картометрический метод	0.1	-
645	466889.76	2247320.75	Картометрический метод	0.1	-
646	466882.63	2247317.69	Картометрический метод	0.1	-
647	466860.58	2247385.20	Картометрический метод	0.1	-
648	466852.46	2247410.06	Картометрический метод	0.1	-
649	466845.89	2247430.19	Картометрический метод	0.1	-
650	466845.08	2247433.44	Картометрический метод	0.1	-
651	466844.39	2247436.24	Картометрический метод	0.1	-
652	466837.93	2247462.24	Картометрический метод	0.1	-
653	466830.19	2247493.38	Картометрический метод	0.1	-
654	466828.77	2247499.10	Картометрический метод	0.1	-
655	466828.35	2247500.78	Картометрический метод	0.1	-
656	466826.59	2247507.87	Картометрический метод	0.1	-
657	466808.44	2247592.61	Картометрический метод	0.1	-
658	466981.21	2247755.14	Картометрический метод	0.1	-
659	466981.12	2247755.22	Картометрический метод	0.1	-
660	466961.10	2247769.26	Картометрический метод	0.1	-
661	466880.39	2247824.68	Картометрический метод	0.1	-
662	466763.04	2247905.26	Картометрический метод	0.1	-
663	466743.66	2247923.28	Картометрический метод	0.1	-
664	466730.41	2247935.61	Картометрический метод	0.1	-
665	466714.96	2247915.29	Картометрический метод	0.1	-
666	466753.16	2247887.66	Картометрический метод	0.1	-
667	466696.98	2247787.95	Картометрический метод	0.1	-
668	466696.99	2247787.47	Картометрический метод	0.1	-
669	466697.11	2247780.75	Картометрический метод	0.1	-
670	466682.53	2247757.97	Картометрический метод	0.1	-
671	466664.66	2247730.05	Картометрический метод	0.1	-
672	466638.29	2247703.73	Картометрический метод	0.1	-
673	466600.04	2247722.68	Картометрический метод	0.1	-
674	466580.07	2247734.32	Картометрический метод	0.1	-
675	466636.92	2247876.69	Картометрический метод	0.1	-
676	466657.17	2247937.71	Картометрический метод	0.1	-
677	466640.61	2247946.82	Картометрический метод	0.1	-
678	466655.30	2247976.44	Картометрический метод	0.1	-
679	466651.03	2247978.56	Картометрический метод	0.1	-
680	466644.78	2247981.66	Картометрический метод	0.1	-
681	466645.72	2247983.93	Картометрический метод	0.1	-
682	466645.22	2247984.56	Картометрический метод	0.1	-
683	466643.90	2247986.22	Картометрический метод	0.1	-
684	466646.45	2247991.51	Картометрический метод	0.1	-
685	466651.66	2248002.31	Картометрический метод	0.1	-
686	466591.18	2248031.02	Картометрический метод	0.1	-
687	466573.23	2248039.55	Картометрический метод	0.1	-
688	466568.79	2248031.25	Картометрический метод	0.1	-
689	466528.97	2248051.46	Картометрический метод	0.1	-
690	466509.70	2248061.24	Картометрический метод	0.1	-
691	466510.24	2248062.24	Картометрический метод	0.1	-
692	466516.88	2248074.51	Картометрический метод	0.1	-
693	466495.09	2248084.44	Картометрический метод	0.1	-
694	466477.89	2248092.28	Картометрический метод	0.1	-
695	466483.06	2248102.88	Картометрический метод	0.1	-
696	466444.35	2248120.77	Картометрический метод	0.1	-
697	466444.19	2248121.18	Картометрический метод	0.1	-
698	466443.30	2248121.62	Картометрический метод	0.1	-
699	466442.99	2248121.79	Картометрический метод	0.1	-
700	466452.13	2248142.95	Картометрический метод	0.1	-
701	466443.46	2248147.86	Картометрический метод	0.1	-
702	466436.08	2248151.87	Картометрический метод	0.1	-
703	466338.31	2248203.81	Картометрический метод	0.1	-
704	466330.62	2248176.84	Картометрический метод	0.1	-
705	466319.18	2248162.03	Картометрический метод	0.1	-
706	466303.96	2248150.17	Картометрический метод	0.1	-
707	466292.52	2248127.30	Картометрический метод	0.1	-
708	466294.90	2248122.56	Картометрический метод	0.1	-
709	466298.19	2248119.88	Картометрический метод	0.1	-
710	466303.20	2248117.38	Картометрический метод	0.1	-
711	466309.59	2248115.09	Картометрический метод	0.1	-
712	466317.11	2248108.72	Картометрический метод	0.1	-
713	466324.17	2248101.89	Картометрический метод	0.1	-
714	466325.43	2248100.14	Картометрический метод	0.1	-
715	466326.81	2248098.95	Картометрический метод	0.1	-
716	466330.24	2248093.38	Картометрический метод	0.1	-
717	466333.86	2248087.55	Картометрический метод	0.1	-
718	466335.70	2248084.56	Картометрический метод	0.1	-

Сведения о местоположении границ объекта <sup>5</sup>					
1. Система координат: МСК-63					
2. Сведения о характерных точках границ объекта					
Обозначение характерных точек границ	Координаты, м		Метод определения координат характерной точки <sup>6</sup>	Средняя квадратическая погрешность положения характерной точки (Мт), м	Описание <sup>7</sup> обозначения точки (при наличии)
	Х	У			
1	2	3	4	5	6
719	466332.73	2248072.70	Картометрический метод	0.1	-
720	466327.23	2248062.97	Картометрический метод	0.1	-
721	466315.38	2248057.89	Картометрический метод	0.1	-
722	466283.20	2248057.89	Картометрический метод	0.1	-
723	466263.74	2248048.57	Картометрический метод	0.1	-
724	466227.75	2247993.54	Картометрический метод	0.1	-
725	466228.28	2247987.11	Картометрический метод	0.1	-
726	466228.59	2247983.38	Картометрический метод	0.1	-
727	466251.03	2247969.41	Картометрический метод	0.1	-
728	466255.26	2247962.64	Картометрический метод	0.1	-
729	466252.72	2247952.05	Картометрический метод	0.1	-
730	466236.85	2247920.26	Картометрический метод	0.1	-
731	466209.40	2247933.30	Картометрический метод	0.1	-
732	466207.70	2247934.03	Картометрический метод	0.1	-
733	465818.70	2248096.94	Картометрический метод	0.1	-
734	465703.38	2248141.75	Картометрический метод	0.1	-
735	465728.22	2248122.44	Картометрический метод	0.1	-
736	465759.34	2248087.34	Картометрический метод	0.1	-
737	465773.84	2248058.93	Картометрический метод	0.1	-
738	465781.41	2248044.11	Картометрический метод	0.1	-
739	465784.71	2248032.37	Картометрический метод	0.1	-
740	465789.85	2248014.07	Картометрический метод	0.1	-
741	465800.05	2247956.89	Картометрический метод	0.1	-
742	465821.57	2247836.26	Картометрический метод	0.1	-
743	465834.29	2247803.76	Картометрический метод	0.1	-
744	465860.65	2247764.52	Картометрический метод	0.1	-
745	465869.38	2247753.72	Картометрический метод	0.1	-
746	465870.31	2247752.57	Картометрический метод	0.1	-
747	465880.27	2247742.60	Картометрический метод	0.1	-
748	465880.53	2247742.39	Картометрический метод	0.1	-
749	465890.35	2247734.42	Картометрический метод	0.1	-
750	465890.50	2247734.30	Картометрический метод	0.1	-
751	465974.64	2247702.27	Картометрический метод	0.1	-
752	466062.24	2247665.02	Картометрический метод	0.1	-
753	466068.74	2247662.22	Картометрический метод	0.1	-
754	466084.45	2247655.46	Картометрический метод	0.1	-
755	466099.27	2247649.08	Картометрический метод	0.1	-
756	466099.51	2247648.99	Картометрический метод	0.1	-
757	466176.55	2247600.72	Картометрический метод	0.1	-
758	466190.43	2247589.22	Картометрический метод	0.1	-
759	466191.87	2247588.03	Картометрический метод	0.1	-
760	466191.96	2247587.96	Картометрический метод	0.1	-
761	466208.98	2247573.86	Картометрический метод	0.1	-
762	466221.01	2247563.89	Картометрический метод	0.1	-
763	466222.44	2247575.27	Картометрический метод	0.1	-
764	466225.35	2247594.90	Картометрический метод	0.1	-
765	466234.20	2247591.65	Картометрический метод	0.1	-
766	466255.89	2247583.71	Картометрический метод	0.1	-
767	466302.28	2247575.55	Картометрический метод	0.1	-
768	466319.48	2247569.19	Картометрический метод	0.1	-
769	466331.12	2247565.39	Картометрический метод	0.1	-
770	466332.46	2247568.35	Картометрический метод	0.1	-
771	466332.95	2247569.42	Картометрический метод	0.1	-
772	466342.22	2247566.73	Картометрический метод	0.1	-
773	466356.60	2247563.33	Картометрический метод	0.1	-
774	466378.18	2247557.91	Картометрический метод	0.1	-
775	466397.68	2247552.94	Картометрический метод	0.1	-
776	466401.55	2247551.95	Картометрический метод	0.1	-
777	466403.49	2247551.42	Картометрический метод	0.1	-
778	466417.36	2247547.66	Картометрический метод	0.1	-
779	466438.59	2247540.13	Картометрический метод	0.1	-
780	466450.77	2247539.60	Картометрический метод	0.1	-
781	466463.70	2247532.85	Картометрический метод	0.1	-
782	466464.07	2247532.66	Картометрический метод	0.1	-
783	466464.60	2247532.34	Картометрический метод	0.1	-
784	466486.95	2247518.78	Картометрический метод	0.1	-
785	466485.16	2247515.75	Картометрический метод	0.1	-
786	466486.44	2247514.95	Картометрический метод	0.1	-
787	466477.09	2247500.12	Картометрический метод	0.1	-
788	466475.26	2247497.87	Картометрический метод	0.1	-
789	466521.72	2247466.27	Картометрический метод	0.1	-
790	466536.41	2247459.06	Картометрический метод	0.1	-
791	466552.73	2247451.04	Картометрический метод	0.1	-
792	466557.93	2247448.90	Картометрический метод	0.1	-
793	466590.98	2247435.24	Картометрический метод	0.1	-
794	466595.57	2247433.99	Картометрический метод	0.1	-
795	466607.99	2247430.61	Картометрический метод	0.1	-
796	466628.04	2247427.93	Картометрический метод	0.1	-
797	466633.52	2247427.19	Картометрический метод	0.1	-
798	466634.91	2247427.16	Картометрический метод	0.1	-

Сведения о местоположении границ объекта <sup>5</sup>					
1. Система координат: МСК-63					
2. Сведения о характерных точках границ объекта					
Обозначение характерных точек границ	Координаты, м		Метод определения координат характерной точки <sup>6</sup>	Средняя квадратическая погрешность положения характерной точки (Мт), м	Описание <sup>7</sup> точки (при наличии)
	Х	У			
1	2	3	4	5	6
799	466635.88	2247427.14	Картометрический метод	0.1	-
800	466636.41	2247427.12	Картометрический метод	0.1	-
801	466645.75	2247426.90	Картометрический метод	0.1	-
802	466656.66	2247428.87	Картометрический метод	0.1	-
803	466678.45	2247441.27	Картометрический метод	0.1	-
804	466711.00	2247457.55	Картометрический метод	0.1	-
805	466712.23	2247458.16	Картометрический метод	0.1	-
806	466725.22	2247461.77	Картометрический метод	0.1	-
807	466730.84	2247463.34	Картометрический метод	0.1	-
808	466743.61	2247464.95	Картометрический метод	0.1	-
809	466749.44	2247464.48	Картометрический метод	0.1	-
810	466752.74	2247464.21	Картометрический метод	0.1	-
811	466772.77	2247458.26	Картометрический метод	0.1	-
812	466786.39	2247448.97	Картометрический метод	0.1	-
813	466788.73	2247445.45	Картометрический метод	0.1	-
814	466800.70	2247427.38	Картометрический метод	0.1	-
815	466808.93	2247402.47	Картометрический метод	0.1	-
816	466809.81	2247400.06	Картометрический метод	0.1	-
817	466810.74	2247397.51	Картометрический метод	0.1	-
818	466820.23	2247371.49	Картометрический метод	0.1	-
819	466814.59	2247365.68	Картометрический метод	0.1	-
820	466792.06	2247390.77	Картометрический метод	0.1	-
821	466764.91	2247396.75	Картометрический метод	0.1	-
822	466711.27	2247347.99	Картометрический метод	0.1	-
823	466712.39	2247347.32	Картометрический метод	0.1	-
824	466708.37	2247339.40	Картометрический метод	0.1	-
825	466701.80	2247331.13	Картометрический метод	0.1	-
826	466699.79	2247328.59	Картометрический метод	0.1	-
827	466690.48	2247293.14	Картометрический метод	0.1	-
828	466726.88	2247265.82	Картометрический метод	0.1	-
829	466726.98	2247265.74	Картометрический метод	0.1	-
830	466742.63	2247254.62	Картометрический метод	0.1	-
831	466742.77	2247254.52	Картометрический метод	0.1	-
832	466758.75	2247242.97	Картометрический метод	0.1	-
833	466786.84	2247226.59	Картометрический метод	0.1	-
834	466789.79	2247224.87	Картометрический метод	0.1	-
835	466789.96	2247224.77	Картометрический метод	0.1	-
836	466793.24	2247230.06	Картометрический метод	0.1	-
837	466811.74	2247219.29	Картометрический метод	0.1	-
838	466811.77	2247219.27	Картометрический метод	0.1	-
839	466816.74	2247218.74	Картометрический метод	0.1	-
840	466833.00	2247220.02	Картометрический метод	0.1	-
841	466831.99	2247218.49	Картометрический метод	0.1	-
842	466855.37	2247221.77	Картометрический метод	0.1	-
843	466867.69	2247222.74	Картометрический метод	0.1	-
844	466867.72	2247222.74	Картометрический метод	0.1	-
845	466867.85	2247222.75	Картометрический метод	0.1	-
846	466867.97	2247222.76	Картометрический метод	0.1	-
847	466869.94	2247223.82	Картометрический метод	0.1	-
848	466870.14	2247223.84	Картометрический метод	0.1	-
849	466878.81	2247225.06	Картометрический метод	0.1	-
850	466883.52	2247230.26	Картометрический метод	0.1	-
851	466885.73	2247226.32	Картометрический метод	0.1	-
852	466886.64	2247224.70	Картометрический метод	0.1	-
853	466898.67	2247234.45	Картометрический метод	0.1	-
854	466908.49	2247221.44	Картометрический метод	0.1	-
855	466894.72	2247210.31	Картометрический метод	0.1	-
856	466920.12	2247164.98	Картометрический метод	0.1	-
857	466922.99	2247159.04	Картометрический метод	0.1	-
858	466936.60	2247158.16	Картометрический метод	0.1	-
859	466952.75	2247157.12	Картометрический метод	0.1	-
860	466959.62	2247156.68	Картометрический метод	0.1	-
861	466966.92	2247156.22	Картометрический метод	0.1	-
862	466973.47	2247155.87	Картометрический метод	0.1	-
863	466990.20	2247154.95	Картометрический метод	0.1	-
864	466982.10	2247120.95	Картометрический метод	0.1	-
865	466981.82	2247119.77	Картометрический метод	0.1	-
866	466981.73	2247119.39	Картометрический метод	0.1	-
867	467251.17	2246958.36	Картометрический метод	0.1	-
868	467261.65	2246952.09	Картометрический метод	0.1	-
869	467294.52	2246932.45	Картометрический метод	0.1	-
870	467304.74	2246926.34	Картометрический метод	0.1	-
871	467304.87	2246926.25	Картометрический метод	0.1	-
872	466348.36	2247610.04	Картометрический метод	0.1	-
873	466293.89	2247621.21	Картометрический метод	0.1	-
874	466273.49	2247627.05	Картометрический метод	0.1	-
875	466264.84	2247629.53	Картометрический метод	0.1	-
876	466255.99	2247632.40	Картометрический метод	0.1	-

Сведения о местоположении границ объекта <sup>5</sup>					
1. Система координат: МСК-63					
2. Сведения о характерных точках границ объекта					
Обозначение характерных точек границ	Координаты, м		Метод определения координат характерной точки <sup>6</sup>	Средняя квадратическая погрешность положения характерной точки (Мт), м	Описание <sup>7</sup> точки (при наличии)
	Х	У			
1	2	3	4	5	6
877	466242.69	2247636.70	Картометрический метод	0.1	-
878	466224.29	2247642.66	Картометрический метод	0.1	-
879	466220.47	2247643.91	Картометрический метод	0.1	-
880	466218.79	2247644.46	Картометрический метод	0.1	-
881	466214.97	2247645.71	Картометрический метод	0.1	-
882	466210.19	2247647.28	Картометрический метод	0.1	-
883	466209.55	2247647.48	Картометрический метод	0.1	-
884	466203.59	2247649.43	Картометрический метод	0.1	-
885	466203.08	2247646.93	Картометрический метод	0.1	-
886	466202.51	2247644.10	Картометрический метод	0.1	-
887	466202.42	2247643.63	Картометрический метод	0.1	-
888	466176.62	2247653.42	Картометрический метод	0.1	-
889	466176.38	2247653.51	Картометрический метод	0.1	-
890	466172.88	2247654.85	Картометрический метод	0.1	-
891	466161.59	2247659.12	Картометрический метод	0.1	-
892	466159.68	2247659.84	Картометрический метод	0.1	-
893	466153.06	2247662.35	Картометрический метод	0.1	-
894	466132.72	2247670.04	Картометрический метод	0.1	-
895	466130.04	2247671.15	Картометрический метод	0.1	-
896	466126.94	2247672.25	Картометрический метод	0.1	-
897	466126.37	2247672.57	Картометрический метод	0.1	-
898	466115.14	2247678.78	Картометрический метод	0.1	-
899	466095.70	2247687.89	Картометрический метод	0.1	-
900	466099.51	2247696.68	Картометрический метод	0.1	-
901	466101.75	2247701.83	Картометрический метод	0.1	-
902	466108.17	2247718.37	Картометрический метод	0.1	-
903	466108.65	2247718.82	Картометрический метод	0.1	-
904	466108.66	2247719.32	Картометрический метод	0.1	-
905	466124.46	2247758.50	Картометрический метод	0.1	-
906	466127.02	2247757.60	Картометрический метод	0.1	-
907	466128.99	2247762.17	Картометрический метод	0.1	-
908	466211.36	2247729.46	Картометрический метод	0.1	-
909	466218.67	2247726.73	Картометрический метод	0.1	-
910	466284.90	2247815.86	Картометрический метод	0.1	-
911	466287.13	2247818.85	Картометрический метод	0.1	-
912	466288.34	2247820.48	Картометрический метод	0.1	-
913	466338.74	2247888.31	Картометрический метод	0.1	-
914	466344.97	2247884.11	Картометрический метод	0.1	-
915	466345.75	2247883.58	Картометрический метод	0.1	-
916	466347.37	2247882.49	Картометрический метод	0.1	-
917	466399.35	2247847.42	Картометрический метод	0.1	-
918	466406.47	2247842.63	Картометрический метод	0.1	-
919	466417.58	2247835.16	Картометрический метод	0.1	-
920	466420.61	2247833.12	Картометрический метод	0.1	-
921	466426.42	2247829.92	Картометрический метод	0.1	-
922	466428.28	2247832.95	Картометрический метод	0.1	-
923	466432.62	2247839.99	Картометрический метод	0.1	-
924	466467.32	2247820.22	Картометрический метод	0.1	-
925	466470.34	2247817.94	Картометрический метод	0.1	-
926	466464.05	2247804.08	Картометрический метод	0.1	-
927	466448.84	2247770.69	Картометрический метод	0.1	-
928	466438.78	2247755.99	Картометрический метод	0.1	-
929	466433.21	2247747.48	Картометрический метод	0.1	-
930	466433.04	2247747.59	Картометрический метод	0.1	-
931	466432.52	2247746.83	Картометрический метод	0.1	-
932	466421.85	2247729.57	Картометрический метод	0.1	-
933	466409.29	2247712.00	Картометрический метод	0.1	-
934	466397.05	2247692.86	Картометрический метод	0.1	-
935	466386.85	2247679.66	Картометрический метод	0.1	-
936	466382.79	2247673.82	Картометрический метод	0.1	-
937	466377.73	2247666.57	Картометрический метод	0.1	-
938	466360.60	2247639.40	Картометрический метод	0.1	-
939	466370.53	2247635.47	Картометрический метод	0.1	-
940	466359.58	2247609.25	Картометрический метод	0.1	-
871	466359.32	2247607.85	Картометрический метод	0.1	-
941	466641.12	2247473.22	Картометрический метод	0.1	-
942	466637.10	2247473.68	Картометрический метод	0.1	-
943	466635.55	2247474.22	Картометрический метод	0.1	-
944	466604.56	2247483.08	Картометрический метод	0.1	-
945	466606.09	2247489.74	Картометрический метод	0.1	-
946	466603.59	2247492.40	Картометрический метод	0.1	-
947	466602.07	2247494.02	Картометрический метод	0.1	-
948	466598.22	2247496.93	Картометрический метод	0.1	-
949	466593.23	2247502.43	Картометрический метод	0.1	-
950	466592.53	2247503.18	Картометрический метод	0.1	-
951	466590.29	2247499.95	Картометрический метод	0.1	-
952	466585.32	2247490.97	Картометрический метод	0.1	-
953	466570.25	2247498.03	Картометрический метод	0.1	-
954	466572.99	2247503.05	Картометрический метод	0.1	-



Сведения о местоположении границ объекта <sup>5</sup>					
1. Система координат: МСК-63					
2. Сведения о характерных точках границ объекта					
Обозначение характерных точек границ	Координаты, м		Метод определения координат характерной точки <sup>6</sup>	Средняя квадратическая погрешность положения характерной точки (Мт), м	Описание <sup>7</sup> обозначения точки (при наличии)
	Х	У			
1	2	3	4	5	6
1109	465240.02	2247918.89	Картометрический метод	0.1	-
1110	465181.05	2247939.22	Картометрический метод	0.1	-
1111	465170.38	2247942.90	Картометрический метод	0.1	-
1112	465166.25	2247944.49	Картометрический метод	0.1	-
1113	465143.74	2247953.16	Картометрический метод	0.1	-
1114	465120.39	2247962.16	Картометрический метод	0.1	-
1115	465108.53	2247966.73	Картометрический метод	0.1	-
1116	464997.17	2248009.64	Картометрический метод	0.1	-
1117	464802.43	2248084.69	Картометрический метод	0.1	-
1118	464753.94	2248103.38	Картометрический метод	0.1	-
1119	464746.18	2248106.37	Картометрический метод	0.1	-
1120	464737.21	2248109.82	Картометрический метод	0.1	-
1121	464727.43	2248113.59	Картометрический метод	0.1	-
1122	464701.41	2248123.62	Картометрический метод	0.1	-
1123	464611.37	2248158.32	Картометрический метод	0.1	-
1124	464559.88	2248178.16	Картометрический метод	0.1	-
1125	464559.28	2248178.39	Картометрический метод	0.1	-
1126	464552.06	2248181.18	Картометрический метод	0.1	-
1127	464543.04	2248184.65	Картометрический метод	0.1	-
1128	464542.88	2248184.73	Картометрический метод	0.1	-
1129	464542.86	2248184.74	Картометрический метод	0.1	-
1130	464507.24	2248200.51	Картометрический метод	0.1	-
1131	464359.48	2248265.97	Картометрический метод	0.1	-
1132	464349.50	2248270.38	Картометрический метод	0.1	-
1133	464343.48	2248273.04	Картометрический метод	0.1	-
1134	464342.58	2248273.44	Картометрический метод	0.1	-
1135	464341.08	2248274.10	Картометрический метод	0.1	-
1136	464340.05	2248274.56	Картометрический метод	0.1	-
1137	464339.58	2248274.77	Картометрический метод	0.1	-
1138	464323.65	2248281.83	Картометрический метод	0.1	-
1139	464306.82	2248289.28	Картометрический метод	0.1	-
1140	464305.42	2248289.90	Картометрический метод	0.1	-
1141	464251.60	2248310.59	Картометрический метод	0.1	-
1142	464251.44	2248310.65	Картометрический метод	0.1	-
1143	464251.32	2248310.69	Картометрический метод	0.1	-
1144	464250.19	2248311.06	Картометрический метод	0.1	-
1145	464236.69	2248315.54	Картометрический метод	0.1	-
1146	464227.83	2248318.47	Картометрический метод	0.1	-
1147	464225.03	2248319.40	Картометрический метод	0.1	-
1148	464220.32	2248320.95	Картометрический метод	0.1	-
1149	464220.12	2248321.02	Картометрический метод	0.1	-
1150	464182.23	2248269.38	Картометрический метод	0.1	-
1151	464173.77	2248272.37	Картометрический метод	0.1	-
1152	464155.68	2248278.77	Картометрический метод	0.1	-
1153	464153.74	2248279.46	Картометрический метод	0.1	-
1154	464113.03	2248208.07	Картометрический метод	0.1	-
1155	463964.82	2247948.14	Картометрический метод	0.1	-
1156	463958.47	2247937.07	Картометрический метод	0.1	-
1157	463946.59	2247916.33	Картометрический метод	0.1	-
1158	463934.90	2247895.77	Картометрический метод	0.1	-
1159	463932.54	2247891.63	Картометрический метод	0.1	-
1160	463919.18	2247868.58	Картометрический метод	0.1	-
1161	463850.53	2247750.16	Картометрический метод	0.1	-
1162	463855.71	2247747.35	Картометрический метод	0.1	-
1163	463857.64	2247746.30	Картометрический метод	0.1	-
1164	463859.05	2247745.54	Картометрический метод	0.1	-
1165	463870.46	2247739.34	Картометрический метод	0.1	-
1166	463891.72	2247727.78	Картометрический метод	0.1	-
1167	463946.84	2247697.63	Картометрический метод	0.1	-
1168	464641.51	2247439.66	Картометрический метод	0.1	-
1169	464712.20	2247620.46	Картометрический метод	0.1	-
1170	464713.94	2247624.90	Картометрический метод	0.1	-
1171	464720.10	2247641.64	Картометрический метод	0.1	-
1172	464721.58	2247640.93	Картометрический метод	0.1	-
1173	464737.31	2247634.79	Картометрический метод	0.1	-
1174	464786.91	2247617.76	Картометрический метод	0.1	-
1175	464795.30	2247502.39	Картометрический метод	0.1	-
1176	464822.06	2247492.55	Картометрический метод	0.1	-
1177	464877.81	2247470.73	Картометрический метод	0.1	-
1178	464913.60	2247457.12	Картометрический метод	0.1	-
1179	464928.22	2247459.09	Картометрический метод	0.1	-
1180	464934.18	2247456.76	Картометрический метод	0.1	-
1181	464939.38	2247447.47	Картометрический метод	0.1	-
1182	464987.54	2247429.86	Картометрический метод	0.1	-
1183	465011.33	2247451.83	Картометрический метод	0.1	-
1184	465011.49	2247451.99	Картометрический метод	0.1	-
1185	465030.69	2247440.88	Картометрический метод	0.1	-
1186	465039.55	2247435.53	Картометрический метод	0.1	-
1187	465046.21	2247431.51	Картометрический метод	0.1	-
1188	465046.10	2247431.27	Картометрический метод	0.1	-

Сведения о местоположении границ объекта <sup>5</sup>					
1. Система координат: МСК-63					
2. Сведения о характерных точках границ объекта					
Обозначение характерных точек границ	Координаты, м		Метод определения координат характерной точки <sup>6</sup>	Средняя квадратическая погрешность положения характерной точки (Мт), м	Описание <sup>7</sup> обозначения точки (при наличии)
	Х	У			
1	2	3	4	5	6
1189	465098.87	2247401.11	Картометрический метод	0.1	-
1040	465114.33	2247393.24	Картометрический метод	0.1	-
1190	465862.05	2244288.99	Картометрический метод	0.1	-
1191	465867.15	2244298.87	Картометрический метод	0.1	-
1192	465872.14	2244308.55	Картометрический метод	0.1	-
1193	465824.15	2244329.22	Картометрический метод	0.1	-
1194	465786.12	2244345.70	Картометрический метод	0.1	-
1195	465654.05	2244402.95	Картометрический метод	0.1	-
1196	465479.76	2244479.31	Картометрический метод	0.1	-
1197	465453.55	2244490.79	Картометрический метод	0.1	-
1198	465449.65	2244492.53	Картометрический метод	0.1	-
1199	465435.90	2244498.67	Картометрический метод	0.1	-
1200	465433.58	2244499.70	Картометрический метод	0.1	-
1201	465432.08	2244500.37	Картометрический метод	0.1	-
1202	465423.53	2244504.18	Картометрический метод	0.1	-
1203	465417.65	2244506.81	Картометрический метод	0.1	-
1204	465416.78	2244507.20	Картометрический метод	0.1	-
1205	465415.57	2244507.74	Картометрический метод	0.1	-
1206	465413.98	2244508.45	Картометрический метод	0.1	-
1207	465397.43	2244515.84	Картометрический метод	0.1	-
1208	465391.31	2244518.57	Картометрический метод	0.1	-
1209	465387.36	2244520.33	Картометрический метод	0.1	-
1210	465385.58	2244521.12	Картометрический метод	0.1	-
1211	465383.39	2244522.10	Картометрический метод	0.1	-
1212	465381.43	2244522.97	Картометрический метод	0.1	-
1213	465377.39	2244524.78	Картометрический метод	0.1	-
1214	465343.97	2244538.92	Картометрический метод	0.1	-
1215	465285.25	2244563.78	Картометрический метод	0.1	-
1216	465281.87	2244565.21	Картометрический метод	0.1	-
1217	465271.44	2244570.07	Картометрический метод	0.1	-
1218	465270.71	2244570.41	Картометрический метод	0.1	-
1219	465267.67	2244571.85	Картометрический метод	0.1	-
1220	465265.19	2244572.99	Картометрический метод	0.1	-
1221	465265.07	2244573.05	Картометрический метод	0.1	-
1222	465264.93	2244573.12	Картометрический метод	0.1	-
1223	465263.96	2244573.57	Картометрический метод	0.1	-
1224	465261.15	2244574.88	Картометрический метод	0.1	-
1225	465260.69	2244575.09	Картометрический метод	0.1	-
1226	465260.18	2244575.33	Картометрический метод	0.1	-
1227	465250.75	2244579.73	Картометрический метод	0.1	-
1228	465247.05	2244581.46	Картометрический метод	0.1	-
1229	465243.24	2244583.24	Картометрический метод	0.1	-
1230	465246.81	2244588.71	Картометрический метод	0.1	-
1231	465248.31	2244591.01	Картометрический метод	0.1	-
1232	465251.90	2244596.52	Картометрический метод	0.1	-
1233	465252.89	2244598.03	Картометрический метод	0.1	-
1234	465245.38	2244601.34	Картометрический метод	0.1	-
1235	465219.74	2244612.68	Картометрический метод	0.1	-
1236	465216.04	2244602.95	Картометрический метод	0.1	-
1237	465213.62	2244596.63	Картометрический метод	0.1	-
1238	465208.52	2244583.30	Картометрический метод	0.1	-
1239	465202.63	2244567.92	Картометрический метод	0.1	-
1240	465210.45	2244564.39	Картометрический метод	0.1	-
1241	465228.82	2244556.13	Картометрический метод	0.1	-
1242	465232.54	2244554.46	Картометрический метод	0.1	-
1243	465239.39	2244551.39	Картометрический метод	0.1	-
1244	465242.42	2244550.03	Картометрический метод	0.1	-
1245	465243.19	2244549.68	Картометрический метод	0.1	-
1246	465246.87	2244548.02	Картометрический метод	0.1	-
1247	465250.67	2244546.31	Картометрический метод	0.1	-
1248	465259.69	2244542.27	Картометрический метод	0.1	-
1249	465262.84	2244540.84	Картометрический метод	0.1	-
1250	465263.62	2244540.49	Картометрический метод	0.1	-
1251	465318.09	2244516.01	Картометрический метод	0.1	-
1252	465381.80	2244489.69	Картометрический метод	0.1	-
1253	465382.93	2244489.22	Картометрический метод	0.1	-
1254	465383.91	2244488.82	Картометрический метод	0.1	-
1255	465386.92	2244487.58	Картометрический метод	0.1	-
1256	465388.04	2244487.11	Картометрический метод	0.1	-
1257	465398.98	2244482.59	Картометрический метод	0.1	-
1258	465401.37	2244481.60	Картометрический метод	0.1	-
1259	465402.71	2244481.05	Картометрический метод	0.1	-
1260	465428.51	2244470.39	Картометрический метод	0.1	-
1261	465432.36	2244468.80	Картометрический метод	0.1	-
1262	465561.71	2244415.36	Картометрический метод	0.1	-
1263	465710.56	2244356.33	Картометрический метод	0.1	-
1264	465851.81	2244293.46	Картометрический метод	0.1	-
1190	465862.05	2244288.99	Картометрический метод	0.1	-

Сведения о местоположении границ объекта <sup>5</sup>					
1. Система координат: МСК-63					
2. Сведения о характерных точках границ объекта					
Обозначение характерных точек границ	Координаты, м		Метод определения координат характерной точки <sup>6</sup>	Средняя квадратическая погрешность положения характерной точки (Мт), м	Описание <sup>7</sup> обозначения точки (при наличии)
	X	Y			
1	2	3	4	5	6
1265	464399.28	2246659.47	Картометрический метод	0.1	-
1266	464403.36	2246670.07	Картометрический метод	0.1	-
1267	464412.36	2246666.82	Картометрический метод	0.1	-
1268	464421.59	2246663.49	Картометрический метод	0.1	-
1269	464431.46	2246683.61	Картометрический метод	0.1	-
1270	464431.96	2246683.40	Картометрический метод	0.1	-
1271	464442.44	2246705.05	Картометрический метод	0.1	-
1272	464452.57	2246699.74	Картометрический метод	0.1	-
1273	464453.91	2246702.01	Картометрический метод	0.1	-
1274	464452.54	2246702.90	Картометрический метод	0.1	-
1275	464454.32	2246706.11	Картометрический метод	0.1	-
1276	464487.84	2246687.86	Картометрический метод	0.1	-
1277	464507.71	2246678.04	Картометрический метод	0.1	-
1278	464510.02	2246683.50	Картометрический метод	0.1	-
1279	464517.47	2246700.49	Картометрический метод	0.1	-
1280	464523.99	2246717.42	Картометрический метод	0.1	-
1281	464527.76	2246716.42	Картометрический метод	0.1	-
1282	464533.09	2246715.02	Картометрический метод	0.1	-
1283	464536.08	2246713.38	Картометрический метод	0.1	-
1284	464537.80	2246712.44	Картометрический метод	0.1	-
1285	464539.08	2246712.01	Картометрический метод	0.1	-
1286	464541.58	2246711.18	Картометрический метод	0.1	-
1287	464562.27	2246704.07	Картометрический метод	0.1	-
1288	464572.23	2246700.58	Картометрический метод	0.1	-
1289	464599.54	2246780.13	Картометрический метод	0.1	-
1290	464608.96	2246804.18	Картометрический метод	0.1	-
1291	464638.99	2246861.13	Картометрический метод	0.1	-
1292	464638.02	2246861.48	Картометрический метод	0.1	-
1293	464632.18	2246863.58	Картометрический метод	0.1	-
1294	464575.82	2246884.43	Картометрический метод	0.1	-
1295	464520.35	2246904.13	Картометрический метод	0.1	-
1296	464515.78	2246896.65	Картометрический метод	0.1	-
1297	464469.75	2246903.27	Картометрический метод	0.1	-
1298	464460.15	2246883.97	Картометрический метод	0.1	-
1299	464480.71	2246873.01	Картометрический метод	0.1	-
1300	464494.71	2246862.18	Картометрический метод	0.1	-
1301	464448.32	2246786.27	Картометрический метод	0.1	-
1302	464415.98	2246720.75	Картометрический метод	0.1	-
1303	464404.09	2246725.70	Картометрический метод	0.1	-
1304	464300.54	2246765.68	Картометрический метод	0.1	-
1305	464286.32	2246741.01	Картометрический метод	0.1	-
1306	464286.25	2246740.89	Картометрический метод	0.1	-
1307	464285.49	2246739.63	Картометрический метод	0.1	-
1308	464282.53	2246734.56	Картометрический метод	0.1	-
1309	464278.21	2246726.29	Картометрический метод	0.1	-
1310	464336.84	2246699.64	Картометрический метод	0.1	-
1311	464340.01	2246704.88	Картометрический метод	0.1	-
1312	464341.94	2246708.07	Картометрический метод	0.1	-
1313	464354.30	2246700.57	Картометрический метод	0.1	-
1314	464360.17	2246697.44	Картометрический метод	0.1	-
1315	464375.52	2246689.24	Картометрический метод	0.1	-
1316	464385.98	2246684.07	Картометрический метод	0.1	-
1317	464387.61	2246683.26	Картометрический метод	0.1	-
1318	464379.13	2246667.80	Картометрический метод	0.1	-
1319	464387.64	2246664.30	Картометрический метод	0.1	-
1265	464399.28	2246659.47	Картометрический метод	0.1	-
1320	465736.83	2246390.69	Картометрический метод	0.1	-
1321	465793.82	2246477.84	Картометрический метод	0.1	-
1322	465843.01	2246553.05	Картометрический метод	0.1	-
1323	465853.83	2246569.59	Картометрический метод	0.1	-
1324	465845.70	2246574.60	Картометрический метод	0.1	-
1325	465800.43	2246603.31	Картометрический метод	0.1	-
1326	465780.86	2246615.13	Картометрический метод	0.1	-
1327	465763.99	2246625.09	Картометрический метод	0.1	-
1328	465757.18	2246629.23	Картометрический метод	0.1	-
1329	465755.00	2246630.57	Картометрический метод	0.1	-
1330	465754.16	2246631.06	Картометрический метод	0.1	-
1331	465754.94	2246632.34	Картометрический метод	0.1	-
1332	465754.44	2246632.68	Картометрический метод	0.1	-
1333	465752.52	2246634.01	Картометрический метод	0.1	-
1334	465752.52	2246634.07	Картометрический метод	0.1	-
1335	465752.43	2246634.07	Картометрический метод	0.1	-
1336	465750.58	2246635.34	Картометрический метод	0.1	-
1337	465748.30	2246633.42	Картометрический метод	0.1	-
1338	465744.14	2246635.65	Картометрический метод	0.1	-
1339	465738.24	2246639.32	Картометрический метод	0.1	-
1340	465726.58	2246623.92	Картометрический метод	0.1	-
1341	465717.48	2246609.27	Картометрический метод	0.1	-
1342	465717.86	2246608.58	Картометрический метод	0.1	-

Сведения о местоположении границ объекта <sup>5</sup>					
1. Система координат: МСК-63					
2. Сведения о характерных точках границ объекта					
Обозначение характерных точек границ	Координаты, м		Метод определения координат характерной точки <sup>6</sup>	Средняя квадратическая погрешность положения характерной точки (Мт), м	Описание <sup>7</sup> обозначения точки (при наличии)
	X	Y			
1	2	3	4	5	6
1343	465706.35	2246591.72	Картометрический метод	0.1	-
1344	465709.76	2246589.08	Картометрический метод	0.1	-
1345	465700.08	2246574.65	Картометрический метод	0.1	-
1346	465685.54	2246555.49	Картометрический метод	0.1	-
1347	465691.48	2246551.03	Картометрический метод	0.1	-
1348	465693.90	2246532.88	Картометрический метод	0.1	-
1349	465686.81	2246520.60	Картометрический метод	0.1	-
1350	465694.65	2246515.83	Картометрический метод	0.1	-
1351	465701.28	2246526.13	Картометрический метод	0.1	-
1352	465707.98	2246521.98	Картометрический метод	0.1	-
1353	465712.14	2246519.39	Картометрический метод	0.1	-
1354	465725.77	2246510.92	Картометрический метод	0.1	-
1355	465718.74	2246499.53	Картометрический метод	0.1	-
1356	465707.25	2246480.93	Картометрический метод	0.1	-
1357	465709.30	2246479.46	Картометрический метод	0.1	-
1358	465709.50	2246479.32	Картометрический метод	0.1	-
1359	465711.31	2246478.02	Картометрический метод	0.1	-
1360	465710.80	2246477.30	Картометрический метод	0.1	-
1361	465708.92	2246474.63	Картометрический метод	0.1	-
1362	465687.72	2246444.53	Картометрический метод	0.1	-
1363	465686.75	2246443.17	Картометрический метод	0.1	-
1364	465686.47	2246442.79	Картометрический метод	0.1	-
1365	465676.83	2246429.72	Картометрический метод	0.1	-
1366	465685.13	2246424.28	Картометрический метод	0.1	-
1320	465736.83	2246390.69	Картометрический метод	0.1	-
1367	465845.79	2247751.18	Картометрический метод	0.1	-
1368	465816.21	2247794.73	Картометрический метод	0.1	-
1369	465803.17	2247828.13	Картометрический метод	0.1	-
1370	465770.99	2248006.40	Картометрический метод	0.1	-
1371	465762.56	2248037.21	Картометрический метод	0.1	-
1372	465743.39	2248075.23	Картометрический метод	0.1	-
1373	465715.50	2248106.80	Картометрический метод	0.1	-
1374	465690.97	2248125.97	Картометрический метод	0.1	-
1375	465561.30	2248202.15	Картометрический метод	0.1	-
1376	465504.58	2248235.11	Картометрический метод	0.1	-
1377	465423.47	2248281.25	Картометрический метод	0.1	-
1378	465433.15	2248298.33	Картометрический метод	0.1	-
1379	465435.15	2248301.86	Картометрический метод	0.1	-
1380	465300.60	2248378.46	Картометрический метод	0.1	-
1381	465222.26	2248237.12	Картометрический метод	0.1	-
1382	465263.28	2248139.93	Картометрический метод	0.1	-
1383	465263.16	2248139.64	Картометрический метод	0.1	-
1384	465218.95	2248029.46	Картометрический метод	0.1	-
1385	465217.72	2248026.32	Картометрический метод	0.1	-
1386	465216.93	2248025.35	Картометрический метод	0.1	-
1387	465214.57	2248022.42	Картометрический метод	0.1	-
1388	465212.57	2248019.97	Картометрический метод	0.1	-
1389	465200.89	2248013.36	Картометрический метод	0.1	-
1390	465204.47	2248012.03	Картометрический метод	0.1	-
1391	465206.56	2248011.28	Картометрический метод	0.1	-
1392	465210.33	2248009.93	Картометрический метод	0.1	-
1393	465211.19	2248009.61	Картометрический метод	0.1	-
1394	465210.66	2248008.25	Картометрический метод	0.1	-
1395	465209.12	2248004.53	Картометрический метод	0.1	-
1396	465206.90	2247999.06	Картометрический метод	0.1	-
1397	465205.40	2247994.93	Картометрический метод	0.1	-
1398	465204.30	2247992.25	Картометрический метод	0.1	-
1399	465256.63	2247972.46	Картометрический метод	0.1	-
1400	465267.83	2247968.23	Картометрический метод	0.1	-
1401	465271.38	2247966.89	Картометрический метод	0.1	-
1402	465271.49	2247966.85	Картометрический метод	0.1	-
1403	465295.18	2247957.89	Картометрический метод	0.1	-
1404	465299.22	2247956.36	Картометрический метод	0.1	-
1405	465305.72	2247953.91	Картометрический метод	0.1	-
1406	465311.19	2247951.84	Картометрический метод	0.1	-
1407	465332.83	2247943.66	Картометрический метод	0.1	-
1408	465346.28	2247938.58	Картометрический метод	0.1	-
1409	465346.40	2247938.54	Картометрический метод	0.1	-
1410	465348.62	2247937.70	Картометрический метод	0.1	-
1411	465802.97	2247767.27	Картометрический метод	0.1	-
1412	465822.39	2247759.97	Картометрический метод	0.1	-
1367	465845.79	2247751.18	Картометрический метод	0.1	-
1413	465404.85	2248155.22	Картометрический метод	0.1	-
1414	465398.72	2248159.20	Картометрический метод	0.1	-
1415	465402.09	2248165.14	Картометрический метод	0.1	-
1416	465408.37	2248161.20	Картометрический метод	0.1	-
1413	465404.85	2248155.22	Картометрический метод	0.1	-

Сведения о местоположении границ объекта <sup>5</sup>					
1. Система координат: МСК-63					
2. Сведения о характерных точках границ объекта					
Обозначение характерных точек границ	Координаты, м		Метод определения координат характерной точки <sup>6</sup>	Средняя квадратическая погрешность положения характерной точки (Мт), м	Описание <sup>7</sup> обозначения точки (при наличии)
	Х	У			
1	2	3	4	5	6
1417	465312.04	2247990.20	Картометрический метод	0.1	-
1418	465301.68	2247996.53	Картометрический метод	0.1	-
1419	465307.67	2248006.92	Картометрический метод	0.1	-
1420	465318.02	2248000.48	Картометрический метод	0.1	-
1417	465312.04	2247990.20	Картометрический метод	0.1	-
1421	465983.04	2246767.15	Картометрический метод	0.1	-
1422	466064.54	2246891.77	Картометрический метод	0.1	-
1423	466179.69	2247066.77	Картометрический метод	0.1	-
1424	466192.43	2247087.32	Картометрический метод	0.1	-
1425	466420.40	2246954.51	Картометрический метод	0.1	-
1426	466466.14	2247090.78	Картометрический метод	0.1	-
1427	466466.14	2247090.79	Картометрический метод	0.1	-
1428	466416.17	2247120.45	Картометрический метод	0.1	-
1429	466442.19	2247220.99	Картометрический метод	0.1	-
1430	466442.21	2247221.06	Картометрический метод	0.1	-
1431	466442.22	2247221.09	Картометрический метод	0.1	-
1432	466446.64	2247243.00	Картометрический метод	0.1	-
1433	466446.64	2247243.07	Картометрический метод	0.1	-
1434	466447.73	2247265.12	Картометрический метод	0.1	-
1435	466448.33	2247277.29	Картометрический метод	0.1	-
1436	466439.27	2247318.21	Картометрический метод	0.1	-
1437	466439.23	2247318.36	Картометрический метод	0.1	-
1438	466432.55	2247331.15	Картометрический метод	0.1	-
1439	466429.07	2247337.83	Картометрический метод	0.1	-
1440	466426.48	2247341.48	Картометрический метод	0.1	-
1441	466417.64	2247353.92	Картометрический метод	0.1	-
1442	466398.38	2247366.83	Картометрический метод	0.1	-
1443	466242.05	2247472.75	Картометрический метод	0.1	-
1444	466163.89	2247525.71	Картометрический метод	0.1	-
1445	466163.72	2247525.83	Картометрический метод	0.1	-
1446	466154.16	2247532.31	Картометрический метод	0.1	-
1447	466151.72	2247515.57	Картометрический метод	0.1	-
1448	466180.74	2247361.78	Картометрический метод	0.1	-
1449	465902.28	2246936.00	Картометрический метод	0.1	-
1450	465869.23	2246885.46	Картометрический метод	0.1	-
1451	465876.48	2246861.14	Картометрический метод	0.1	-
1452	465861.57	2246839.07	Картометрический метод	0.1	-
1453	465856.46	2246831.27	Картометрический метод	0.1	-
1454	465886.53	2246814.81	Картометрический метод	0.1	-
1455	465886.80	2246815.22	Картометрический метод	0.1	-
1456	465887.61	2246814.77	Картометрический метод	0.1	-
1457	465889.75	2246818.21	Картометрический метод	0.1	-
1458	465889.03	2246818.62	Картометрический метод	0.1	-
1459	465891.01	2246821.64	Картометрический метод	0.1	-
1460	465921.84	2246869.28	Картометрический метод	0.1	-
1461	465953.92	2246851.35	Картометрический метод	0.1	-
1462	465990.42	2246831.34	Картометрический метод	0.1	-
1463	465959.10	2246781.33	Картометрический метод	0.1	-
1421	465983.04	2246767.15	Картометрический метод	0.1	-
1464	465526.41	2246109.65	Картометрический метод	0.1	-
1465	465526.76	2246110.17	Картометрический метод	0.1	-
1466	465529.64	2246114.41	Картометрический метод	0.1	-
1467	465532.57	2246112.44	Картометрический метод	0.1	-
1468	465534.60	2246115.82	Картометрический метод	0.1	-
1469	465532.17	2246117.63	Картометрический метод	0.1	-
1470	465537.54	2246125.39	Картометрический метод	0.1	-
1471	465540.47	2246123.36	Картометрический метод	0.1	-
1472	465541.01	2246123.71	Картометрический метод	0.1	-
1473	465555.75	2246113.81	Картометрический метод	0.1	-
1474	465584.69	2246158.06	Картометрический метод	0.1	-
1475	465591.70	2246168.72	Картометрический метод	0.1	-
1476	465576.35	2246178.47	Картометрический метод	0.1	-
1477	465546.04	2246197.22	Картометрический метод	0.1	-
1478	465540.81	2246200.22	Картометрический метод	0.1	-
1479	465532.76	2246205.82	Картометрический метод	0.1	-
1480	465529.59	2246200.19	Картометрический метод	0.1	-
1481	465517.19	2246209.70	Картометрический метод	0.1	-
1482	465515.46	2246207.77	Картометрический метод	0.1	-
1483	465510.72	2246202.49	Картометрический метод	0.1	-
1484	465508.36	2246203.73	Картометрический метод	0.1	-
1485	465508.08	2246203.88	Картометрический метод	0.1	-
1486	465490.96	2246214.89	Картометрический метод	0.1	-
1487	465484.44	2246217.94	Картометрический метод	0.1	-
1488	465471.91	2246225.17	Картометрический метод	0.1	-
1489	465469.09	2246226.85	Картометрический метод	0.1	-
1490	465427.96	2246251.61	Картометрический метод	0.1	-
1491	465405.54	2246179.52	Картометрический метод	0.1	-
1492	465404.62	2246176.56	Картометрический метод	0.1	-

Сведения о местоположении границ объекта <sup>5</sup>					
1. Система координат: МСК-63					
2. Сведения о характерных точках границ объекта					
Обозначение характерных точек границ	Координаты, м		Метод определения координат характерной точки <sup>6</sup>	Средняя квадратическая погрешность положения характерной точки (Мт), м	Описание <sup>7</sup> обозначения точки (при наличии)
	Х	У			
1	2	3	4	5	6
1493	465410.86	2246173.51	Картометрический метод	0.1	-
1494	465439.76	2246159.39	Картометрический метод	0.1	-
1495	465441.61	2246158.48	Картометрический метод	0.1	-
1496	465452.11	2246152.77	Картометрический метод	0.1	-
1497	465462.91	2246146.85	Картометрический метод	0.1	-
1498	465474.93	2246142.41	Картометрический метод	0.1	-
1499	465478.40	2246141.13	Картометрический метод	0.1	-
1500	465485.09	2246137.12	Картометрический метод	0.1	-
1501	465490.42	2246133.92	Картометрический метод	0.1	-
1502	465502.98	2246125.25	Картометрический метод	0.1	-
1503	465511.46	2246119.61	Картометрический метод	0.1	-
1504	465525.43	2246110.31	Картометрический метод	0.1	-
1464	465526.41	2246109.65	Картометрический метод	0.1	-
1505	467248.10	2246103.32	Картометрический метод	0.1	-
1506	467248.26	2246103.57	Картометрический метод	0.1	-
1507	467288.65	2246167.41	Картометрический метод	0.1	-
1508	467310.15	2246201.39	Картометрический метод	0.1	-
1509	467220.60	2246298.04	Картометрический метод	0.1	-
1510	467206.05	2246308.57	Картометрический метод	0.1	-
1511	467175.68	2246330.16	Картометрический метод	0.1	-
1512	467166.17	2246336.92	Картометрический метод	0.1	-
1513	467160.01	2246328.15	Картометрический метод	0.1	-
1514	467159.16	2246326.94	Картометрический метод	0.1	-
1515	467154.18	2246320.25	Картометрический метод	0.1	-
1516	467149.96	2246314.57	Картометрический метод	0.1	-
1517	467148.88	2246312.97	Картометрический метод	0.1	-
1518	467139.65	2246299.30	Картометрический метод	0.1	-
1519	467128.82	2246283.40	Картометрический метод	0.1	-
1520	467122.93	2246288.05	Картометрический метод	0.1	-
1521	467122.83	2246288.13	Картометрический метод	0.1	-
1522	467119.64	2246290.24	Картометрический метод	0.1	-
1523	467118.19	2246291.20	Картометрический метод	0.1	-
1524	467117.86	2246290.72	Картометрический метод	0.1	-
1525	467105.49	2246272.45	Картометрический метод	0.1	-
1526	467095.80	2246269.49	Картометрический метод	0.1	-
1527	467094.05	2246268.96	Картометрический метод	0.1	-
1528	467077.99	2246244.87	Картометрический метод	0.1	-
1529	467077.68	2246244.40	Картометрический метод	0.1	-
1530	467076.52	2246242.66	Картометрический метод	0.1	-
1531	467078.28	2246236.90	Картометрический метод	0.1	-
1532	467079.03	2246234.45	Картометрический метод	0.1	-
1533	467078.25	2246230.45	Картометрический метод	0.1	-
1534	467050.56	2246168.76	Картометрический метод	0.1	-
1535	467041.64	2246148.89	Картометрический метод	0.1	-
1536	467039.79	2246144.77	Картометрический метод	0.1	-
1537	467045.22	2246141.77	Картометрический метод	0.1	-
1538	467047.23	2246146.14	Картометрический метод	0.1	-
1539	467061.29	2246176.62	Картометрический метод	0.1	-
1540	467077.48	2246211.96	Картометрический метод	0.1	-
1541	467086.15	2246230.88	Картометрический метод	0.1	-
1542	467091.74	2246228.99	Картометрический метод	0.1	-
1543	467084.49	2246218.16	Картометрический метод	0.1	-
1544	467110.81	2246199.69	Картометрический метод	0.1	-
1505	467248.10	2246103.32	Картометрический метод	0.1	-
1545	465714.50	2246824.48	Картометрический метод	0.1	-
1546	465725.41	2246858.36	Картометрический метод	0.1	-
1547	465729.26	2246870.47	Картометрический метод	0.1	-
1548	465705.24	2246877.62	Картометрический метод	0.1	-
1549	465706.79	2246884.82	Картометрический метод	0.1	-
1550	465702.24	2246886.70	Картометрический метод	0.1	-
1551	465707.23	2246903.20	Картометрический метод	0.1	-
1552	465710.34	2246902.44	Картометрический метод	0.1	-
1553	465712.19	2246910.05	Картометрический метод	0.1	-
1554	465708.14	2246911.82	Картометрический метод	0.1	-
1555	465707.22	2246930.69	Картометрический метод	0.1	-
1556	465702.88	2246932.28	Картометрический метод	0.1	-
1557	465690.64	2246936.46	Картометрический метод	0.1	-
1558	465690.85	2246937.22	Картометрический метод	0.1	-
1559	465685.19	2246939.10	Картометрический метод	0.1	-
1560	465685.00	2246938.15	Картометрический метод	0.1	-
1561	465662.24	2246944.40	Картометрический метод	0.1	-
1562	465632.89	2246951.84	Картометрический метод	0.1	-
1563	465568.55	2246968.16	Картометрический метод	0.1	-
1564	465561.10	2246884.96	Картометрический метод	0.1	-
1565	465563.40	2246884.60	Картометрический метод	0.1	-
1566	465562.85	2246876.60	Картометрический метод	0.1	-
1567	465565.10	2246854.53	Картометрический метод	0.1	-
1568	465639.46	2246841.20	Картометрический метод	0.1	-

Сведения о местоположении границ объекта <sup>5</sup>					
1. Система координат: МСК-63					
2. Сведения о характерных точках границ объекта					
Обозначение характерных точек границ	Координаты, м		Метод определения координат характерной точки <sup>6</sup>	Средняя квадратическая погрешность положения характерной точки (Мт), м	Описание <sup>7</sup> обозначения точки (при наличии)
	Х	У			
1	2	3	4	5	6
1569	465680.02	2246832.10	Картометрический метод	0.1	-
1545	465714.50	2246824.48	Картометрический метод	0.1	-
1570	466894.31	2245932.82	Картометрический метод	0.1	-
1571	466967.37	2246043.14	Картометрический метод	0.1	-
1572	466721.38	2246208.53	Картометрический метод	0.1	-
1573	466647.06	2246120.71	Картометрический метод	0.1	-
1574	466645.61	2246118.99	Картометрический метод	0.1	-
1575	466636.37	2246103.63	Картометрический метод	0.1	-
1576	466635.82	2246102.52	Картометрический метод	0.1	-
1577	466652.48	2246090.69	Картометрический метод	0.1	-
1578	466665.29	2246082.25	Картометрический метод	0.1	-
1579	466666.01	2246080.97	Картометрический метод	0.1	-
1580	466672.97	2246076.28	Картометрический метод	0.1	-
1581	466681.26	2246072.10	Картометрический метод	0.1	-
1582	466682.06	2246073.38	Картометрический метод	0.1	-
1583	466692.61	2246090.22	Картометрический метод	0.1	-
1584	466695.10	2246088.64	Картометрический метод	0.1	-
1585	466696.30	2246090.42	Картометрический метод	0.1	-
1586	466698.78	2246088.76	Картометрический метод	0.1	-
1587	466697.63	2246087.05	Картометрический метод	0.1	-
1588	466755.61	2246050.26	Картометрический метод	0.1	-
1589	466747.92	2246038.04	Картометрический метод	0.1	-
1590	466738.58	2246043.96	Картометрический метод	0.1	-
1591	466735.00	2246038.32	Картометрический метод	0.1	-
1592	466763.47	2246019.37	Картометрический метод	0.1	-
1593	466844.23	2245965.09	Картометрический метод	0.1	-
1594	466851.03	2245960.40	Картометрический метод	0.1	-
1570	466894.31	2245932.82	Картометрический метод	0.1	-
1595	465870.96	2247507.10	Картометрический метод	0.1	-
1596	465893.92	2247591.10	Картометрический метод	0.1	-
1597	465633.14	2247687.15	Картометрический метод	0.1	-
1598	465625.94	2247668.53	Картометрический метод	0.1	-
1599	465628.47	2247661.33	Картометрический метод	0.1	-
1600	465632.22	2247625.62	Картометрический метод	0.1	-
1601	465632.29	2247624.92	Картометрический метод	0.1	-
1602	465632.42	2247624.76	Картометрический метод	0.1	-
1603	465633.23	2247623.76	Картометрический метод	0.1	-
1604	465653.72	2247604.88	Картометрический метод	0.1	-
1605	465658.19	2247600.76	Картометрический метод	0.1	-
1606	465657.44	2247599.63	Картометрический метод	0.1	-
1607	465648.15	2247585.63	Картометрический метод	0.1	-
1608	465665.50	2247571.94	Картометрический метод	0.1	-
1609	465690.57	2247552.31	Картометрический метод	0.1	-
1610	465712.92	2247534.69	Картометрический метод	0.1	-
1611	465727.44	2247554.79	Картометрический метод	0.1	-
1612	465729.18	2247553.60	Картометрический метод	0.1	-
1613	465730.04	2247554.63	Картометрический метод	0.1	-
1614	465736.97	2247563.95	Картометрический метод	0.1	-
1615	465737.84	2247565.86	Картометрический метод	0.1	-
1616	465756.84	2247556.81	Картометрический метод	0.1	-
1617	465831.57	2247521.20	Картометрический метод	0.1	-
1618	465836.90	2247519.29	Картометрический метод	0.1	-
1595	465870.96	2247507.10	Картометрический метод	0.1	-
1619	466880.48	2246192.89	Картометрический метод	0.1	-
1620	466890.15	2246206.50	Картометрический метод	0.1	-
1621	466892.50	2246209.81	Картометрический метод	0.1	-
1622	466905.16	2246227.65	Картометрический метод	0.1	-
1623	466914.08	2246221.89	Картометрический метод	0.1	-
1624	466912.63	2246219.74	Картометрический метод	0.1	-
1625	466914.70	2246218.34	Картометрический метод	0.1	-
1626	466916.15	2246220.49	Картометрический метод	0.1	-
1627	466917.77	2246219.40	Картометрический метод	0.1	-
1628	466919.62	2246218.19	Картометрический метод	0.1	-
1629	466911.57	2246206.27	Картометрический метод	0.1	-
1630	466919.85	2246200.99	Картометрический метод	0.1	-
1631	466929.35	2246215.83	Картометрический метод	0.1	-
1632	466935.75	2246211.66	Картометрический метод	0.1	-
1633	466937.73	2246214.57	Картометрический метод	0.1	-
1634	466955.21	2246240.47	Картометрический метод	0.1	-
1635	466956.34	2246242.13	Картометрический метод	0.1	-
1636	466924.44	2246263.64	Картометрический метод	0.1	-
1637	466889.53	2246211.84	Картометрический метод	0.1	-
1638	466887.23	2246208.44	Картометрический метод	0.1	-
1639	466877.90	2246194.63	Картометрический метод	0.1	-
1619	466880.48	2246192.89	Картометрический метод	0.1	-
1640	465890.71	2246272.79	Картометрический метод	0.1	-

Сведения о местоположении границ объекта <sup>5</sup>					
1. Система координат: МСК-63					
2. Сведения о характерных точках границ объекта					
Обозначение характерных точек границ	Координаты, м		Метод определения координат характерной точки <sup>6</sup>	Средняя квадратическая погрешность положения характерной точки (Мт), м	Описание <sup>7</sup> обозначения точки (при наличии)
	Х	У			
1	2	3	4	5	6
1641	465918.54	2246313.92	Картометрический метод	0.1	-
1642	465904.43	2246323.60	Картометрический метод	0.1	-
1643	465865.82	2246349.86	Картометрический метод	0.1	-
1644	465863.23	2246351.62	Картометрический метод	0.1	-
1645	465856.36	2246356.39	Картометрический метод	0.1	-
1646	465847.09	2246362.82	Картометрический метод	0.1	-
1647	465829.70	2246338.22	Картометрический метод	0.1	-
1648	465847.03	2246325.82	Картометрический метод	0.1	-
1649	465840.35	2246315.55	Картометрический метод	0.1	-
1650	465840.95	2246315.15	Картометрический метод	0.1	-
1651	465841.62	2246314.71	Картометрический метод	0.1	-
1652	465847.07	2246311.08	Картометрический метод	0.1	-
1653	465847.56	2246310.83	Картометрический метод	0.1	-
1654	465848.63	2246310.13	Картометрический метод	0.1	-
1655	465851.63	2246308.18	Картометрический метод	0.1	-
1656	465856.88	2246304.76	Картометрический метод	0.1	-
1657	465863.08	2246299.38	Картометрический метод	0.1	-
1658	465864.41	2246298.23	Картометрический метод	0.1	-
1659	465861.75	2246294.20	Картометрический метод	0.1	-
1640	465890.71	2246272.79	Картометрический метод	0.1	-
1660	464719.46	2246704.78	Картометрический метод	0.1	-
1661	464727.22	2246714.38	Картометрический метод	0.1	-
1662	464771.21	2246768.82	Картометрический метод	0.1	-
1663	464798.64	2246802.77	Картометрический метод	0.1	-
1664	464864.05	2246774.22	Картометрический метод	0.1	-
1665	464886.84	2246828.15	Картометрический метод	0.1	-
1666	464896.44	2246850.85	Картометрический метод	0.1	-
1667	464906.22	2246873.98	Картометрический метод	0.1	-
1668	464808.37	2246917.37	Картометрический метод	0.1	-
1669	464797.40	2246922.25	Картометрический метод	0.1	-
1670	464764.75	2246936.72	Картометрический метод	0.1	-
1671	464763.26	2246933.37	Картометрический метод	0.1	-
1672	464761.00	2246928.36	Картометрический метод	0.1	-
1673	464738.38	2246877.69	Картометрический метод	0.1	-
1674	464720.45	2246837.54	Картометрический метод	0.1	-
1675	464794.72	2246804.51	Картометрический метод	0.1	-
1676	464790.63	2246799.48	Картометрический метод	0.1	-
1677	464766.52	2246769.84	Картометрический метод	0.1	-
1678	464715.72	2246707.38	Картометрический метод	0.1	-
1660	464719.46	2246704.78	Картометрический метод	0.1	-
1679	465495.72	2246281.48	Картометрический метод	0.1	-
1680	465500.95	2246289.36	Картометрический метод	0.1	-
1681	465501.64	2246290.48	Картометрический метод	0.1	-
1682	465506.50	2246297.67	Картометрический метод	0.1	-
1683	465511.13	2246303.93	Картометрический метод	0.1	-
1684	465510.81	2246304.18	Картометрический метод	0.1	-
1685	465502.76	2246309.10	Картометрический метод	0.1	-
1686	465499.04	2246311.28	Картометрический метод	0.1	-
1687	465477.16	2246323.88	Картометрический метод	0.1	-
1688	465476.79	2246324.14	Картометрический метод	0.1	-
1689	465472.47	2246326.98	Картометрический метод	0.1	-
1690	465461.00	2246333.81	Картометрический метод	0.1	-
1691	465455.08	2246324.55	Картометрический метод	0.1	-
1692	465450.18	2246311.73	Картометрический метод	0.1	-
1679	465495.72	2246281.48	Картометрический метод	0.1	-
1693	464662.80	2245824.56	Картометрический метод	0.1	-
1694	464665.77	2245835.06	Картометрический метод	0.1	-
1695	464676.34	2245837.74	Картометрический метод	0.1	-
1696	464675.86	2245839.68	Картометрический метод	0.1	-
1697	464665.27	2245837.00	Картометрический метод	0.1	-
1698	464657.67	2245844.83	Картометрический метод	0.1	-
1699	464656.23	2245843.44	Картометрический метод	0.1	-
1700	464663.84	2245835.61	Картометрический метод	0.1	-
1701	464660.88	2245825.11	Картометрический метод	0.1	-
1693	464662.80	2245824.56	Картометрический метод	0.1	-
1702	465632.91	2245388.84	Картометрический метод	0.1	-
1703	465649.26	2245410.40	Картометрический метод	0.1	-
1704	465645.52	2245413.24	Картометрический метод	0.1	-
1705	465632.23	2245424.04	Картометрический метод	0.1	-
1706	465630.85	2245424.60	Картометрический метод	0.1	-
1707	465614.19	2245436.95	Картометрический метод	0.1	-
1708	465597.78	2245413.42	Картометрический метод	0.1	-
1702	465632.91	2245388.84	Картометрический метод	0.1	-
1709	465159.87	2244656.47	Картометрический метод	0.1	-
1710	465168.91	2244674.74	Картометрический метод	0.1	-

Сведения о местоположении границ объекта <sup>5</sup>					
1. Система координат: МСК-63					
2. Сведения о характерных точках границ объекта					
Обозначение характерных точек границ	Координаты, м		Метод определения координат характерной точки <sup>6</sup>	Средняя квадрати- ческая погрешность положения характерной точки (Мт), м	Описание <sup>7</sup> обозначения точки на местности (при наличии)
	X	Y			
1	2	3	4	5	6
1711	465052.99	2244731.66	Картометрический метод	0.1	-
1712	465043.86	2244714.22	Картометрический метод	0.1	-
1713	465110.62	2244683.46	Картометрический метод	0.1	-
1714	465144.00	2244668.08	Картометрический метод	0.1	-
1709	465159.87	2244656.47	Картометрический метод	0.1	-
1715	464650.12	2245769.75	Картометрический метод	0.1	-
1716	464652.18	2245776.86	Картометрический метод	0.1	-
1717	464645.08	2245778.91	Картометрический метод	0.1	-
1718	464643.01	2245771.80	Картометрический метод	0.1	-
1715	464650.12	2245769.75	Картометрический метод	0.1	-

### Раздел 3

#### Сведения о местоположении изменённых (уточнённых) границ объекта<sup>8</sup>

1. Система координат \_\_\_\_\_ –

#### 2. Сведения о характерных точках границ объекта

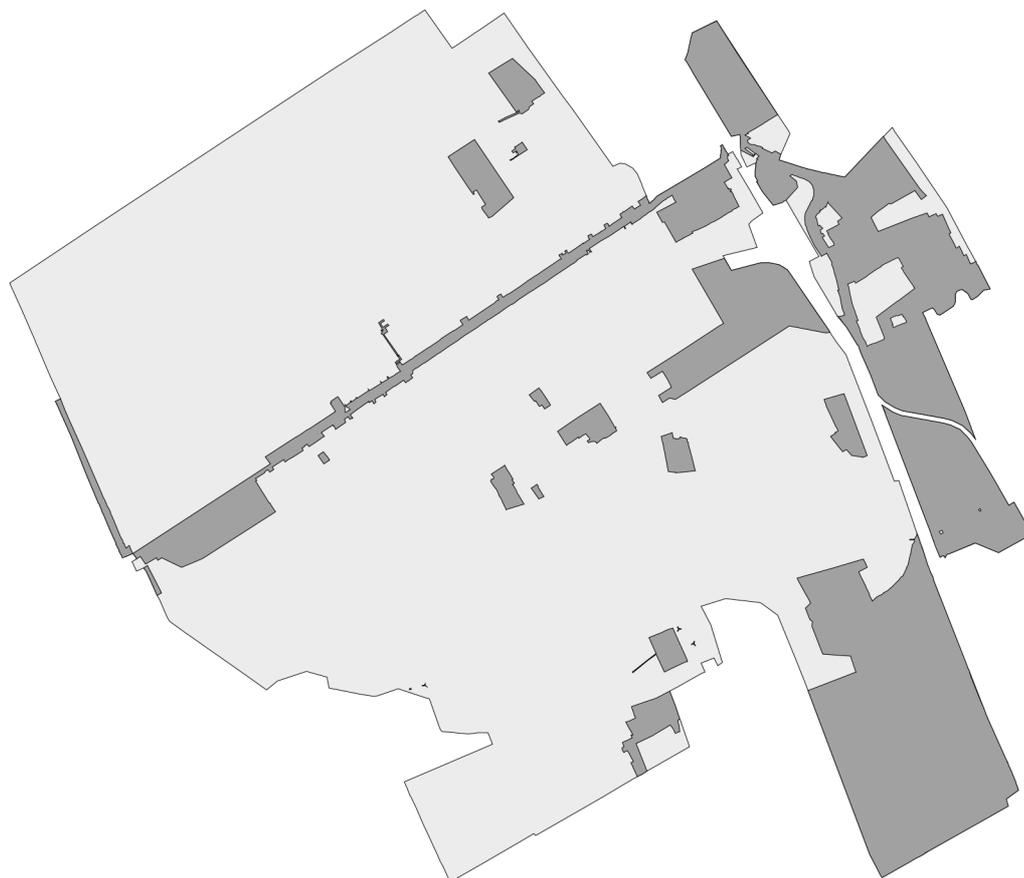
Обозначение характерных точек границ	Существующие координаты, м		Изменённые (уточнённые) координаты, м		Метод определения координат характерной точки	Средняя квадратичная погрешность положения характерной точки (Mt), м	Описание обозначения точки на местности (при наличии)
	X	Y	X	Y			
1	2	3	4	5	6	7	8
–							
					-	-	-

#### 3. Сведения о характерных точках части (частей) границы объекта

Обозначение характерных точек границ	Существующие координаты, м		Изменённые (уточнённые) координаты, м		Метод определения координат характерной точки	Средняя квадратичная погрешность положения характерной точки (Mt), м	Описание обозначения точки на местности (при наличии)
	X	Y	X	Y			
1	2	3	4	5	6	7	8
Часть № -							
					-	-	-

## Раздел 4


### План границ объекта<sup>9</sup>



Масштаб: в 1 см - 318 м

Территориальная зона П1

Используемые условные знаки и обозначения:



Граница населенного пункта



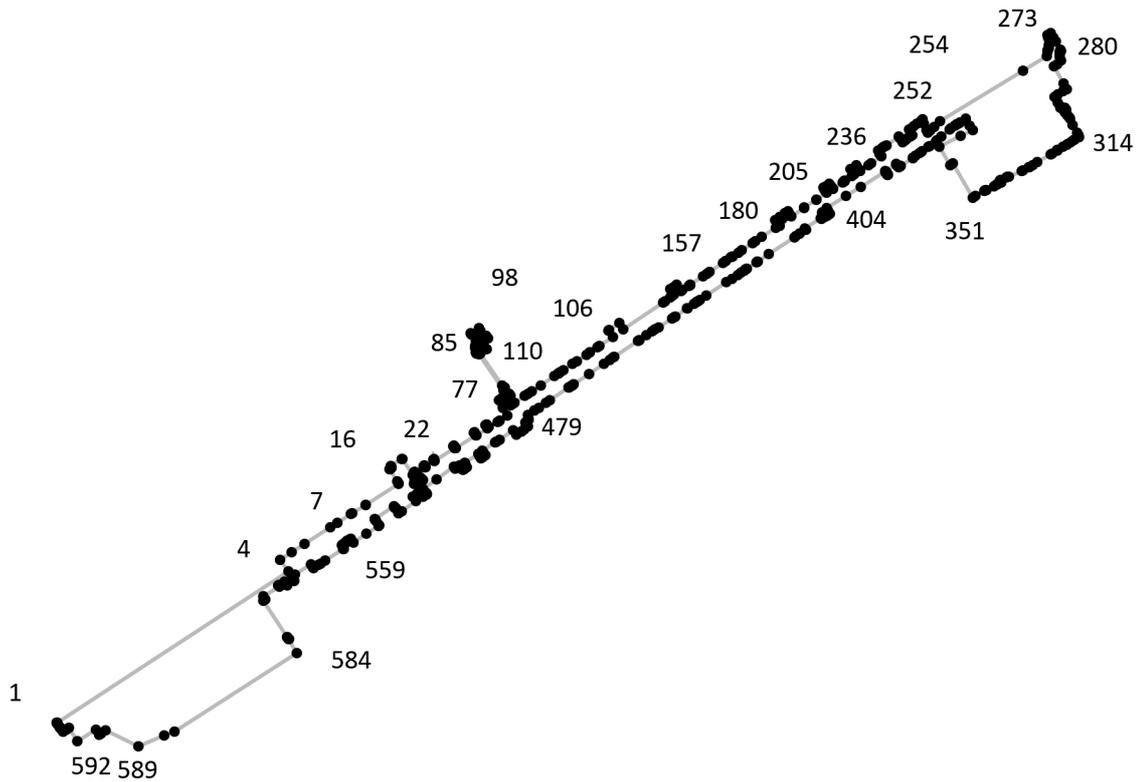
Граница территориальной зоны

Подпись \_\_\_\_\_ Дата « \_\_\_ » \_\_\_\_\_ 20\_\_ г.

Место для оттиска печати лица, составившего описание местоположения границ объекта

## Раздел 4

### План границ объекта<sup>9</sup>



Масштаб: в 1 см - 189 м

Территориальная зона П1, часть 1

Используемые условные знаки и обозначения:



Граница территориальной зоны



Поворотная точка

13

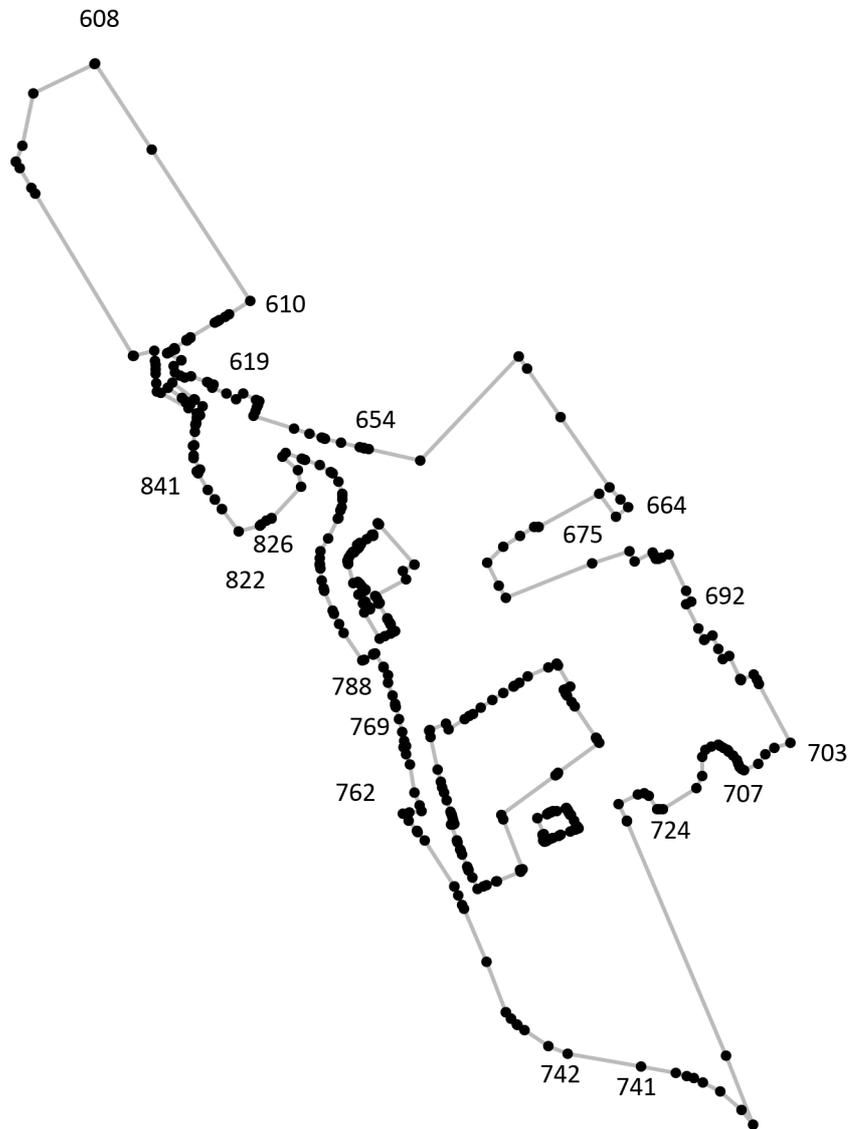
Подпись точки

Подпись \_\_\_\_\_ Дата « \_\_\_ » \_\_\_\_\_ 20 \_\_\_ г.

Место для оттиска печати лица, составившего описание местоположения границ объекта

## Раздел 4

### План границ объекта<sup>9</sup>



Масштаб: в 1 см - 125 м

Территориальная зона П1, часть 2

Используемые условные знаки и обозначения:



Граница территориальной зоны



Поворотная точка

13

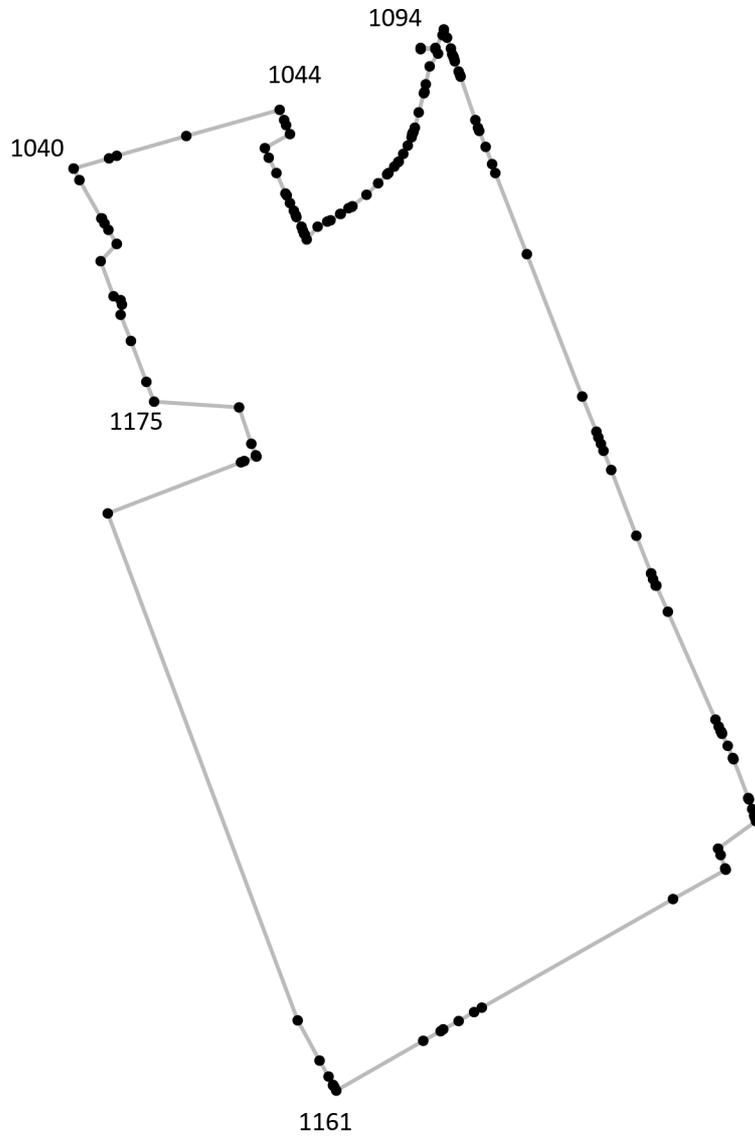
Подпись точки

Подпись \_\_\_\_\_ Дата «\_\_» \_\_\_\_\_ 20\_\_ г.

Место для оттиска печати лица, составившего описание местоположения границ объекта

## Раздел 4

### План границ объекта<sup>9</sup>



Масштаб: в 1 см - 103 м

Территориальная зона П1, часть 3

Используемые условные знаки и обозначения:



Граница территориальной зоны



Поворотная точка

13

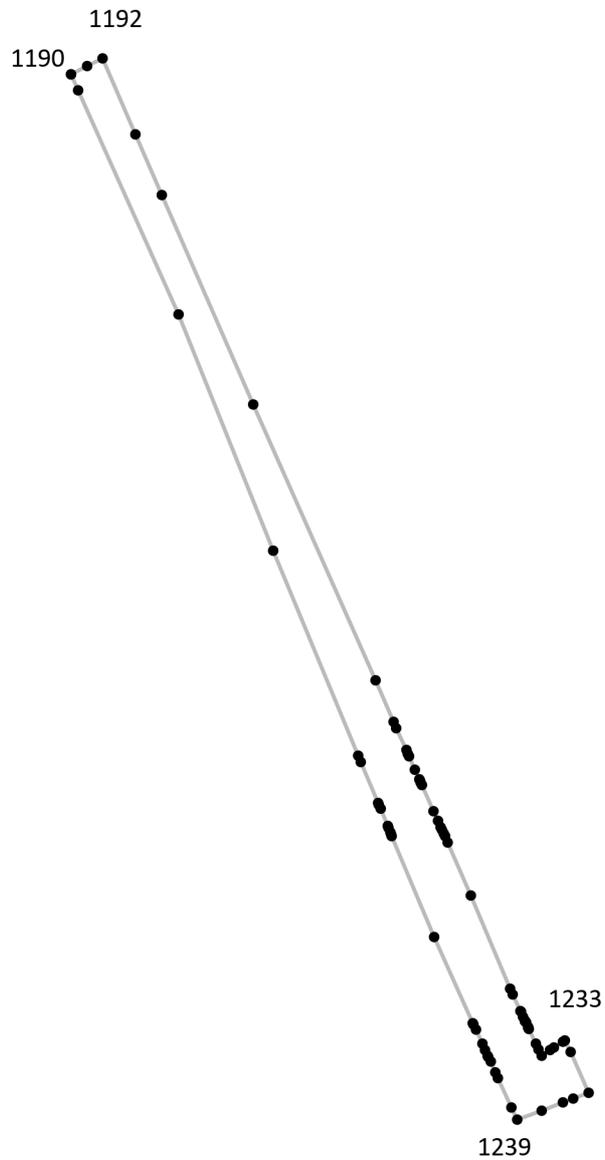
Подпись точки

Подпись \_\_\_\_\_ Дата «\_\_» \_\_\_\_\_ 20\_\_ г.

Место для оттиска печати лица, составившего описание местоположения границ объекта

## Раздел 4

### План границ объекта<sup>9</sup>



Масштаб: в 1 см - 48 м

Территориальная зона П1, часть 4

Используемые условные знаки и обозначения:



Граница территориальной зоны



Поворотная точка

13

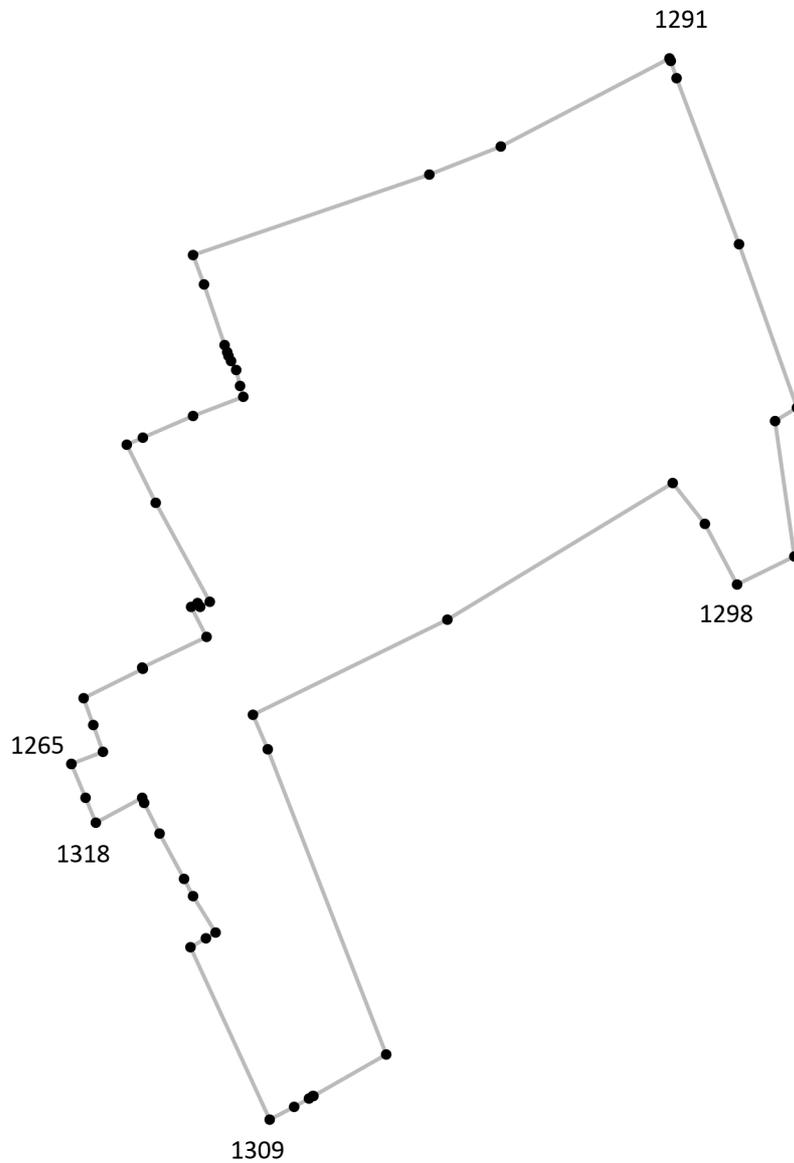
Подпись точки

Подпись \_\_\_\_\_ Дата « \_\_\_ » \_\_\_\_\_ 20\_\_ г.

Место для оттиска печати лица, составившего описание местоположения границ объекта

## Раздел 4

### План границ объекта<sup>9</sup>



Масштаб: в 1 см - 26 м

Территориальная зона П1, часть 5

Используемые условные знаки и обозначения:



Граница территориальной зоны



Поворотная точка

13

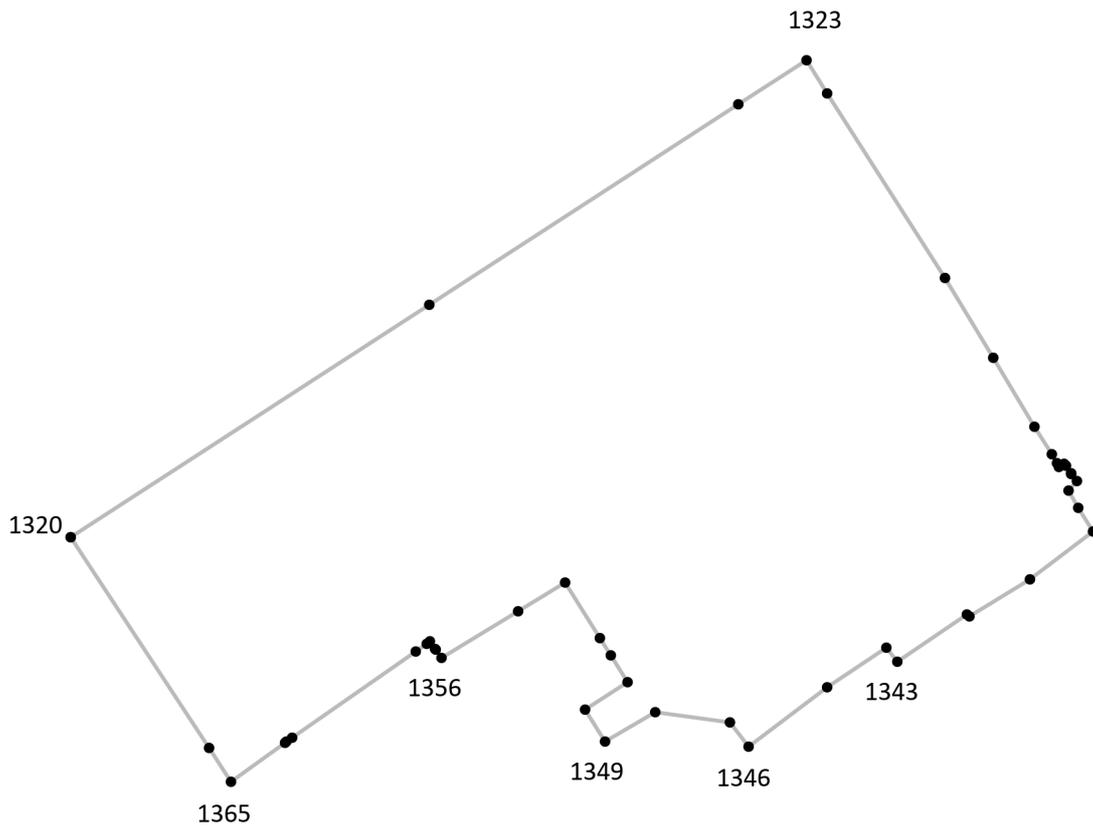
Подпись точки

Подпись \_\_\_\_\_ Дата « \_\_\_ » \_\_\_\_\_ 20\_\_ г.

Место для оттиска печати лица, составившего описание местоположения границ объекта

## Раздел 4

### План границ объекта<sup>9</sup>



Масштаб: в 1 см - 18 м

Территориальная зона П1, часть 6

Используемые условные знаки и обозначения:



Граница территориальной зоны



Поворотная точка

13

Подпись точки

Подпись \_\_\_\_\_ Дата « \_\_\_ » \_\_\_\_\_ 20\_\_ г.

Место для оттиска печати лица, составившего описание местоположения границ объекта

## Раздел 4

### План границ объекта<sup>9</sup>

1367



1370

1379

1398

1389

1381

Масштаб: в 1 см - 47 м

Территориальная зона П1, часть 7

Используемые условные знаки и обозначения:



Граница территориальной зоны



Поворотная точка

13

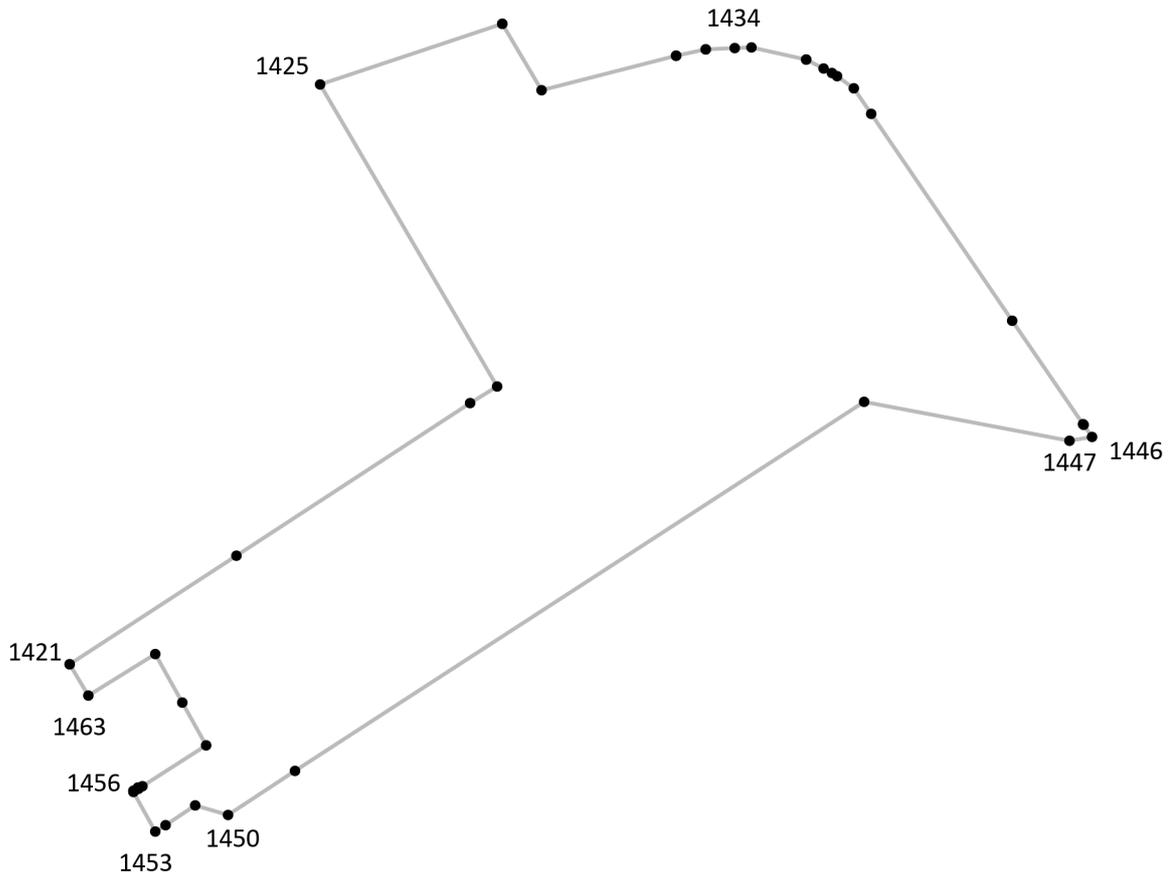
Подпись точки

Подпись \_\_\_\_\_ Дата «\_\_» \_\_\_\_\_ 20\_\_ г.

Место для оттиска печати лица, составившего описание местоположения границ объекта

## Раздел 4

### План границ объекта<sup>9</sup>



Масштаб: в 1 см - 57 м

Территориальная зона П1, часть 8

Используемые условные знаки и обозначения:



Граница территориальной зоны



Поворотная точка

13

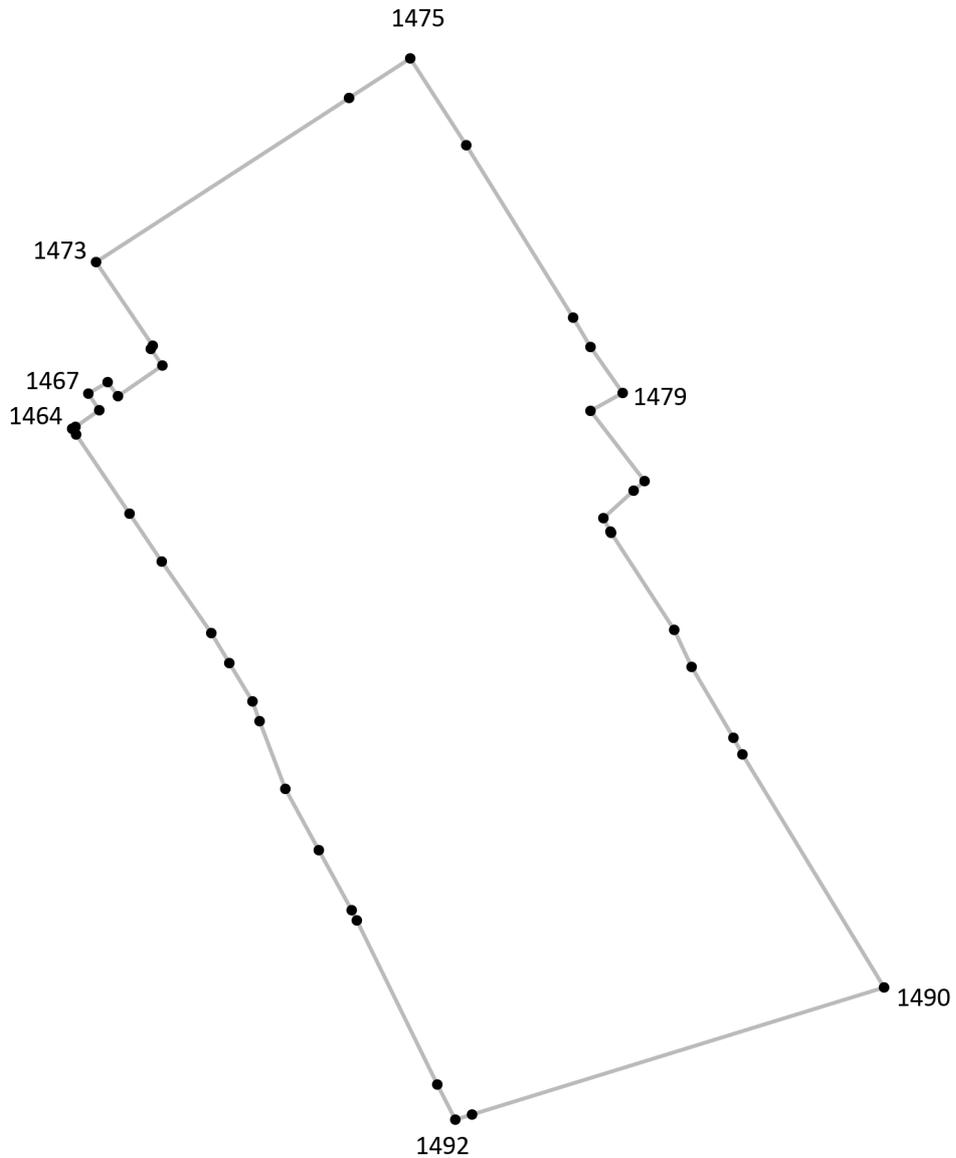
Подпись точки

Подпись \_\_\_\_\_ Дата « \_\_\_ » \_\_\_\_\_ 20\_\_ г.

Место для оттиска печати лица, составившего описание местоположения границ объекта

## Раздел 4

### План границ объекта<sup>9</sup>



Масштаб: в 1 см - 13 м

Территориальная зона П1, часть 9

Используемые условные знаки и обозначения:



Граница территориальной зоны



Поворотная точка

13

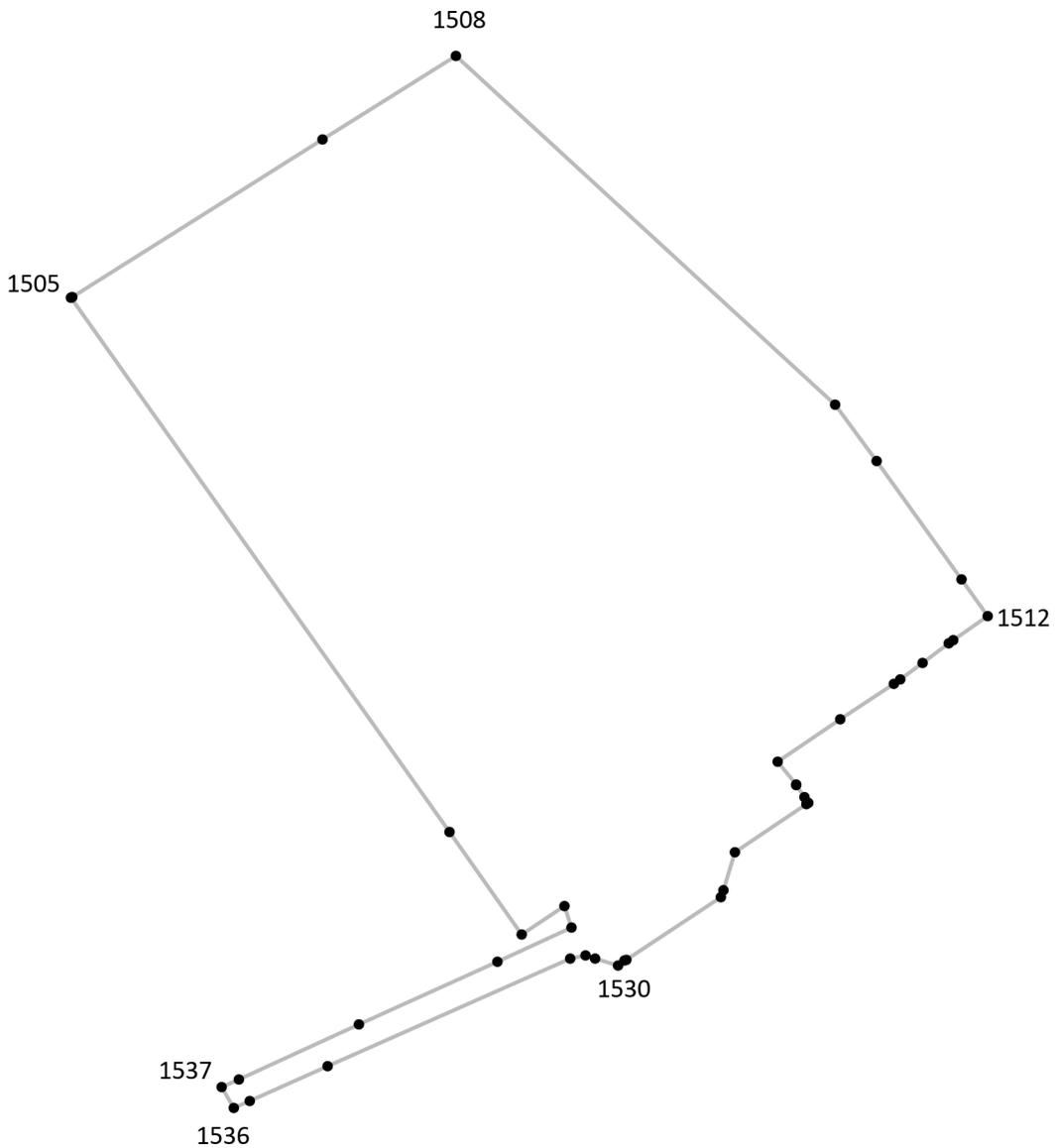
Подпись точки

Подпись \_\_\_\_\_ Дата « \_\_\_ » \_\_\_\_\_ 20\_\_ г.

Место для оттиска печати лица, составившего описание местоположения границ объекта

## Раздел 4

### План границ объекта<sup>9</sup>



Масштаб: в 1 см - 19 м

Территориальная зона П1, часть 10

Используемые условные знаки и обозначения:



Граница территориальной зоны



Поворотная точка

13

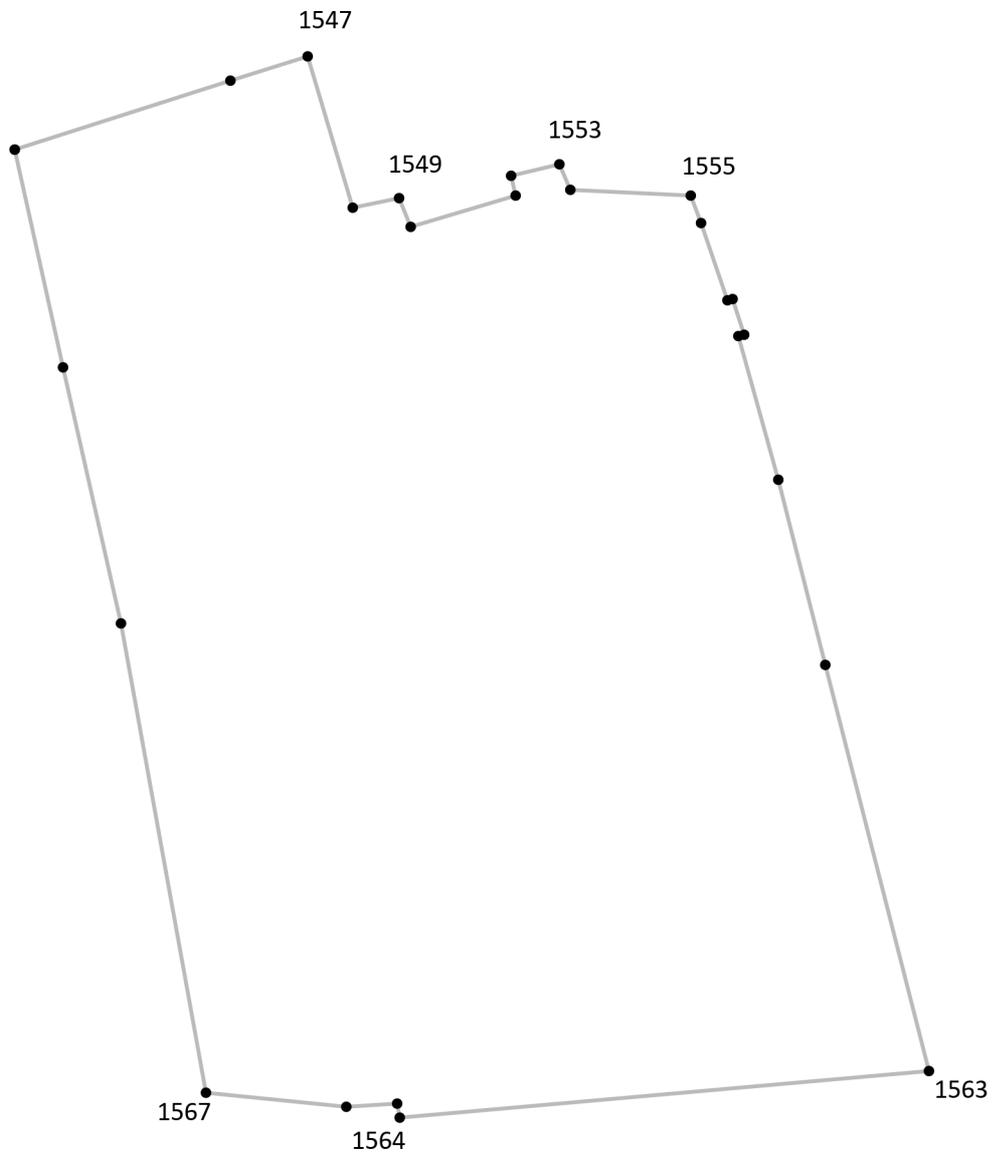
Подпись точки

Подпись \_\_\_\_\_ Дата «\_\_» \_\_\_\_\_ 20\_\_ г.

Место для оттиска печати лица, составившего описание местоположения границ объекта

## Раздел 4

### План границ объекта<sup>9</sup>



Масштаб: в 1 см - 12 м

Территориальная зона П1, часть 11

Используемые условные знаки и обозначения:



Граница территориальной зоны



Поворотная точка

13

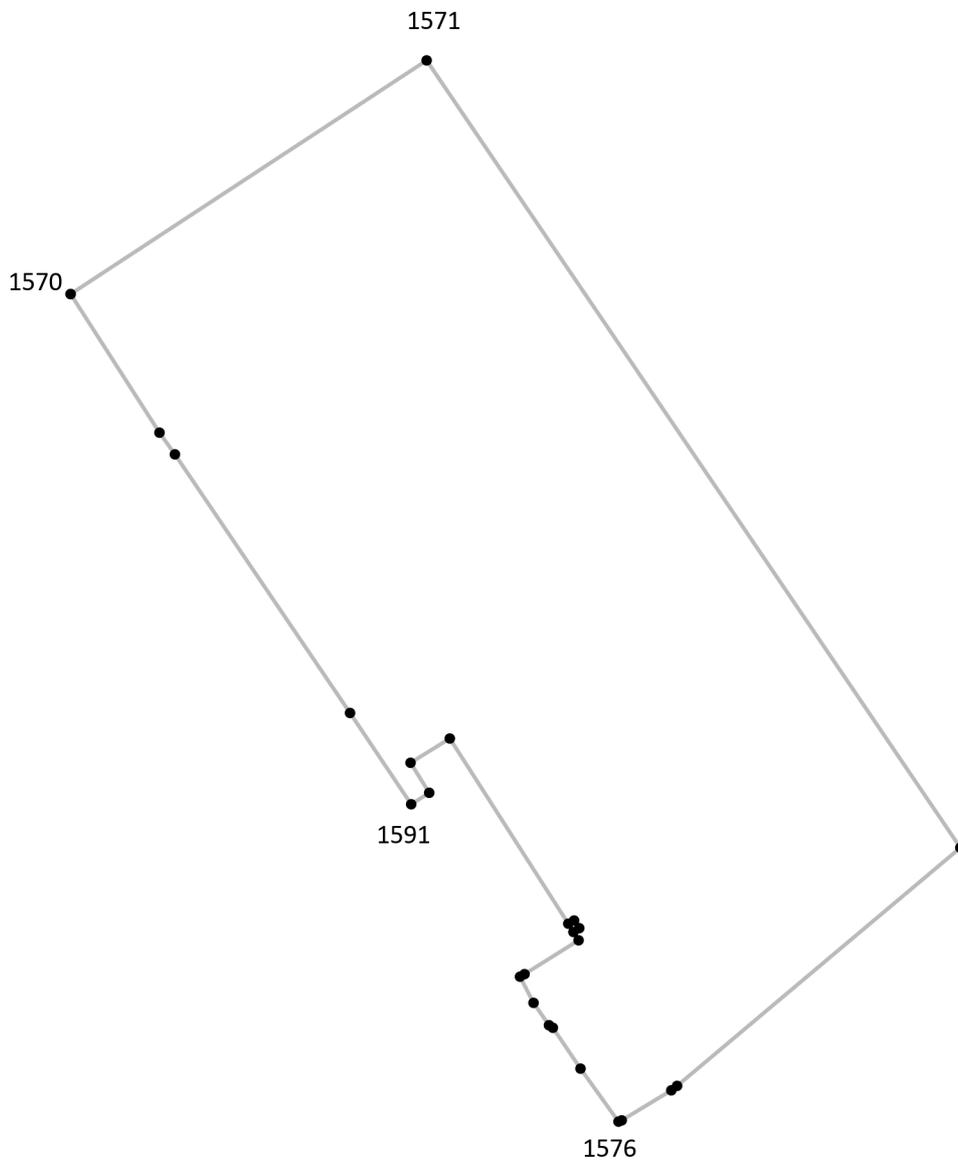
Подпись точки

Подпись \_\_\_\_\_ Дата « \_\_\_ » \_\_\_\_\_ 20\_\_ г.

Место для оттиска печати лица, составившего описание местоположения границ объекта

## Раздел 4

### План границ объекта<sup>9</sup>



Масштаб: в 1 см - 24 м

Территориальная зона П1, часть 12

Используемые условные знаки и обозначения:



Граница территориальной зоны



Поворотная точка

13

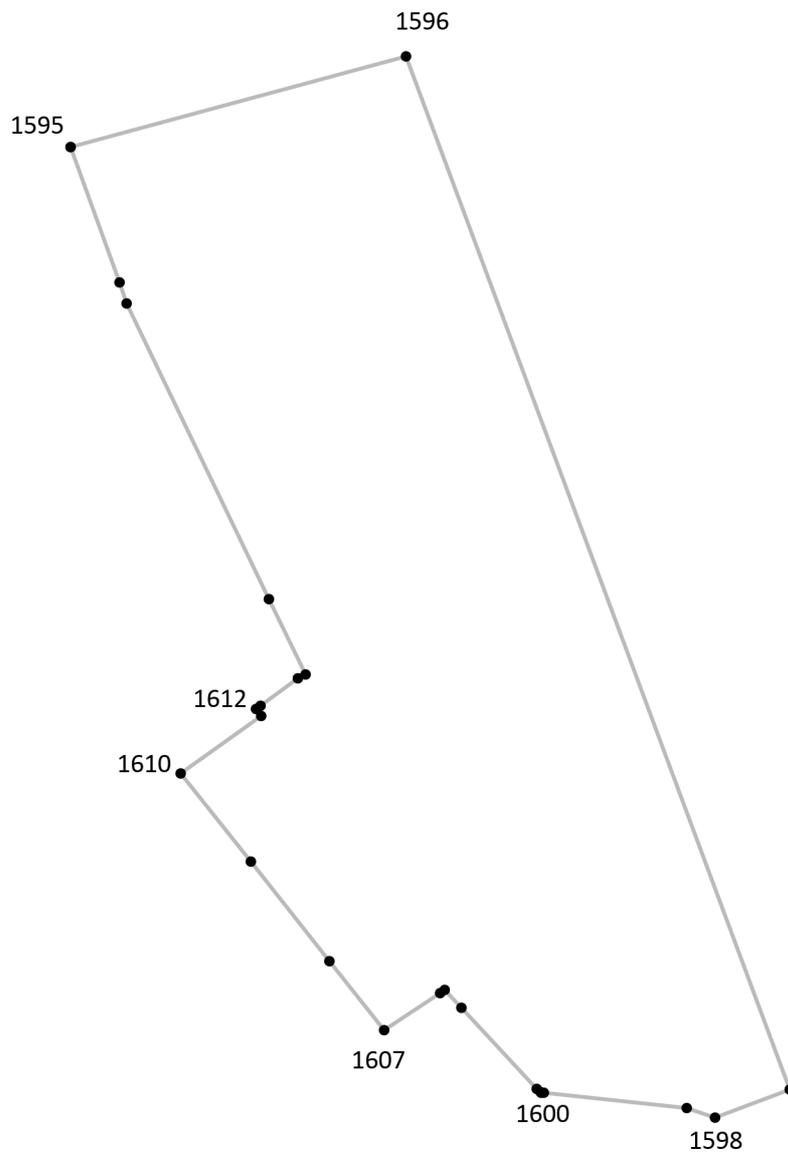
Подпись точки

Подпись \_\_\_\_\_ Дата « \_\_\_ » \_\_\_\_\_ 20\_\_ г.

Место для оттиска печати лица, составившего описание местоположения границ объекта

## Раздел 4

### План границ объекта<sup>9</sup>



Масштаб: в 1 см - 19 м

Территориальная зона П1, часть 13

Используемые условные знаки и обозначения:



Граница территориальной зоны



Поворотная точка

13

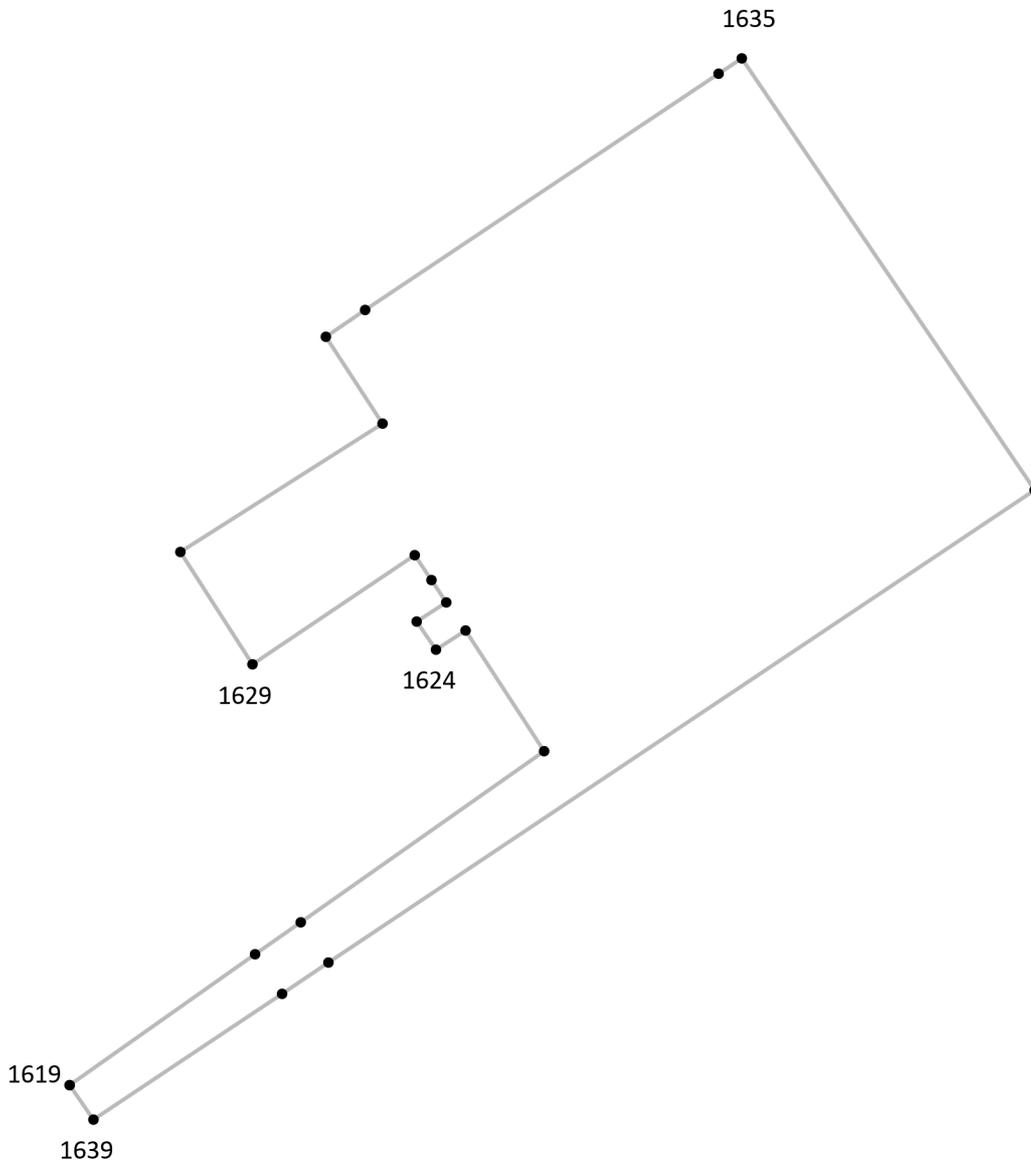
Подпись точки

Подпись \_\_\_\_\_ Дата «\_\_» \_\_\_\_\_ 20\_\_ г.

Место для оттиска печати лица, составившего описание местоположения границ объекта

## Раздел 4

### План границ объекта<sup>9</sup>



Масштаб: в 1 см - 5.6 м

Территориальная зона П1, часть 14

Используемые условные знаки и обозначения:



Граница территориальной зоны



Поворотная точка

13

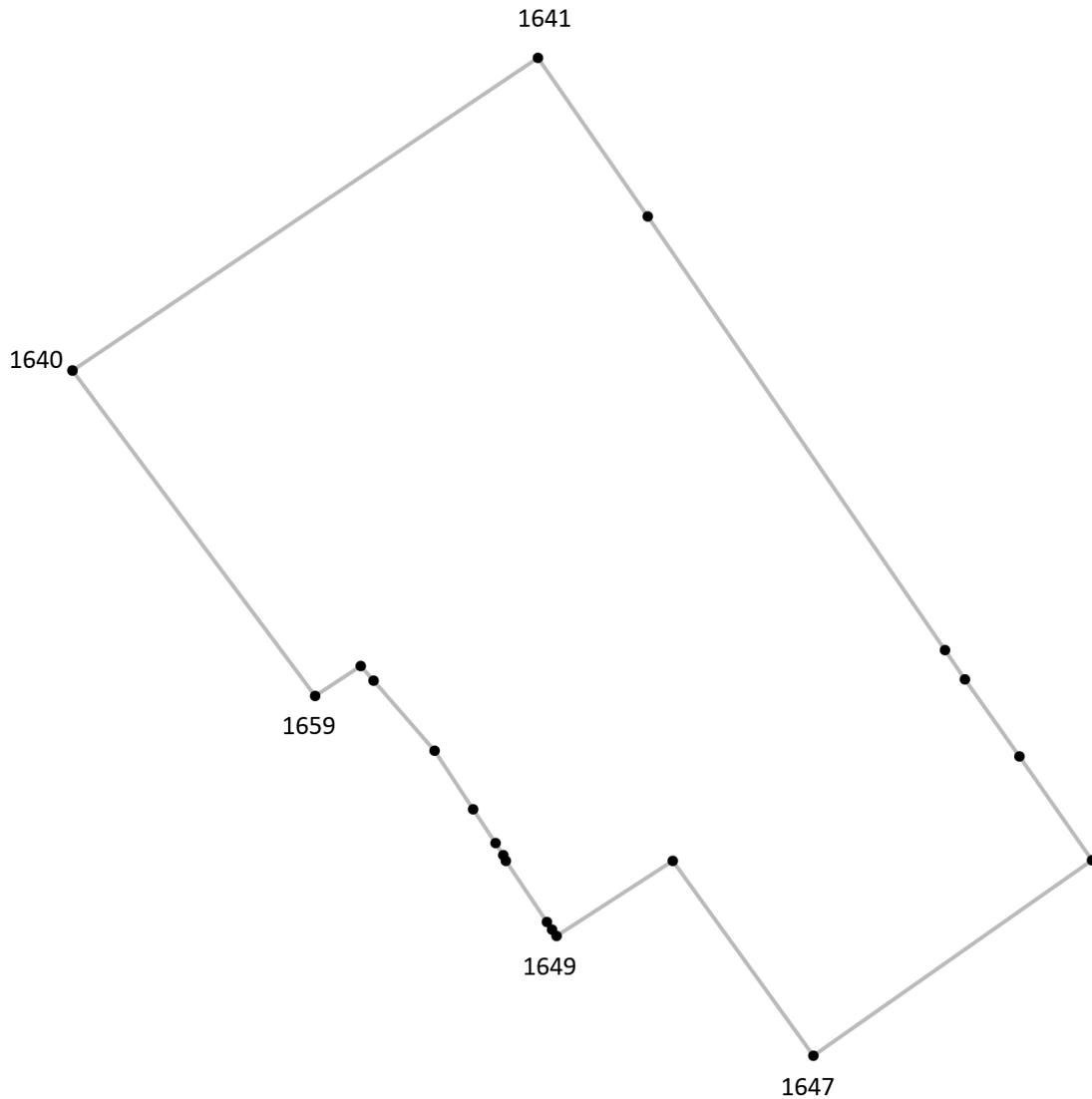
Подпись точки

Подпись \_\_\_\_\_ Дата « \_\_\_ » \_\_\_\_\_ 20\_\_ г.

Место для оттиска печати лица, составившего описание местоположения границ объекта

## Раздел 4

### План границ объекта<sup>9</sup>



Масштаб: в 1 см - 6.7 м

Территориальная зона П1, часть 15

Используемые условные знаки и обозначения:



Граница территориальной зоны



Поворотная точка

13

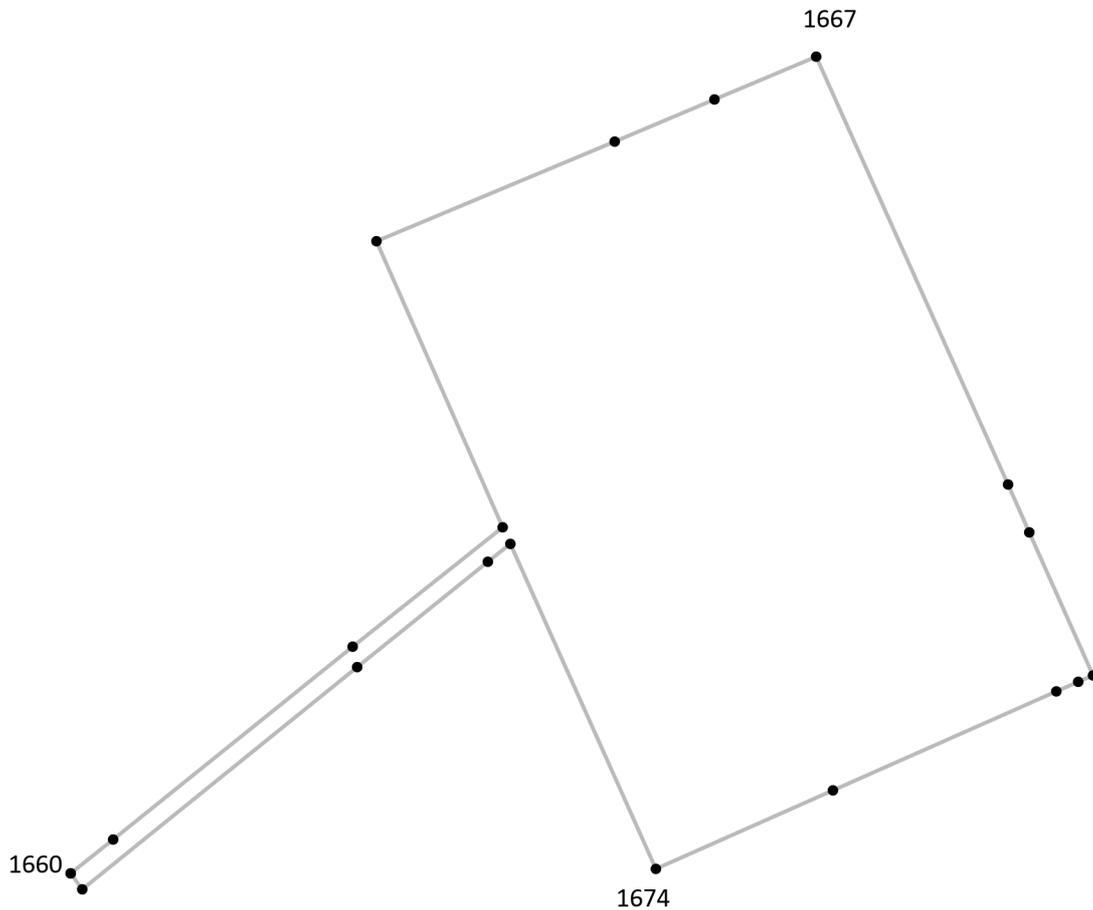
Подпись точки

Подпись \_\_\_\_\_ Дата « \_\_\_ » \_\_\_\_\_ 20\_\_ г.

Место для оттиска печати лица, составившего описание местоположения границ объекта

## Раздел 4

### План границ объекта<sup>9</sup>



Масштаб: в 1 см - 17 м

Территориальная зона П1, часть 16

Используемые условные знаки и обозначения:



Граница территориальной зоны



Поворотная точка

13

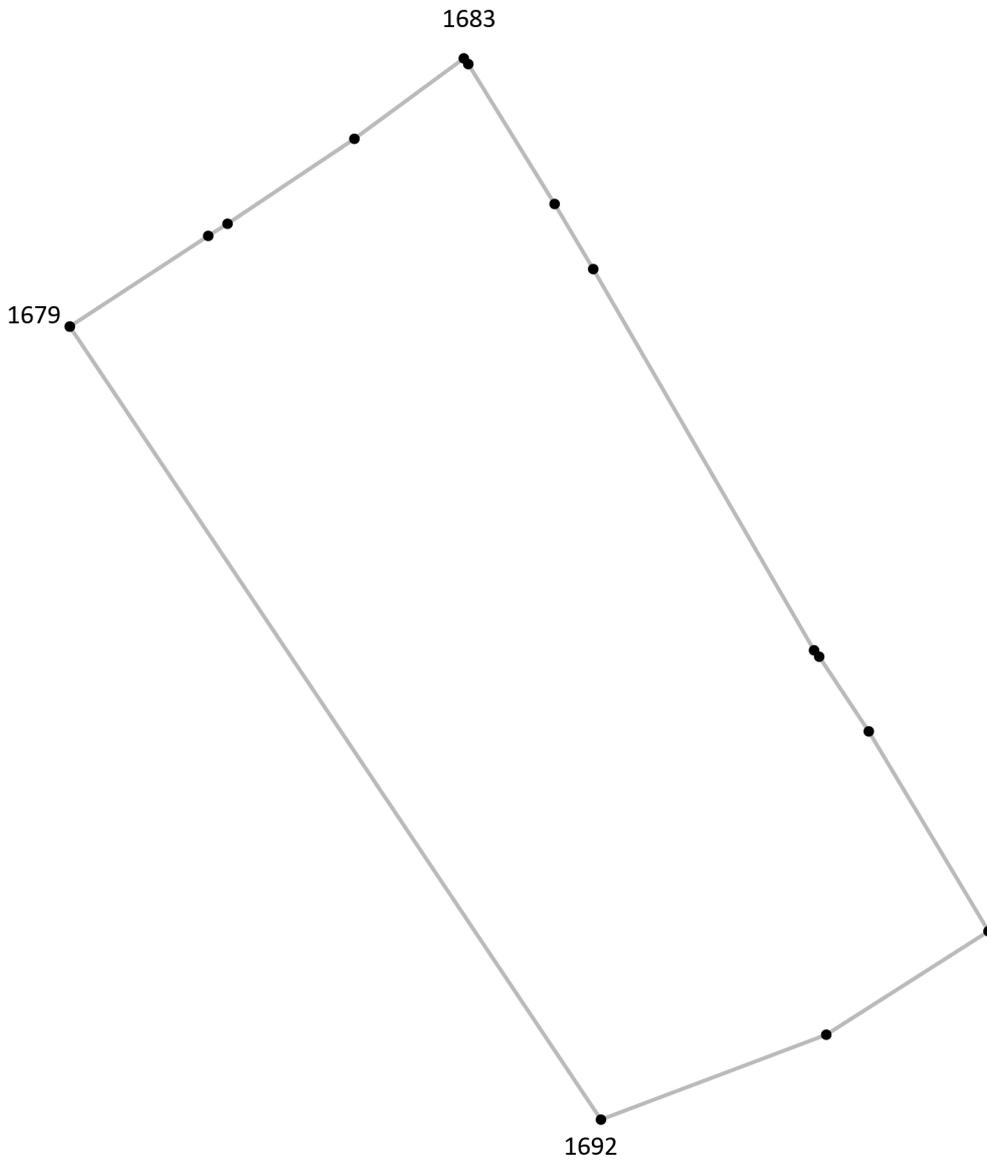
Подпись точки

Подпись \_\_\_\_\_ Дата « \_\_\_ » \_\_\_\_\_ 20\_\_ г.

Место для оттиска печати лица, составившего описание местоположения границ объекта

## Раздел 4

### План границ объекта<sup>9</sup>



Масштаб: в 1 см - 4.3 м

Территориальная зона П1, часть 17

Используемые условные знаки и обозначения:



Граница территориальной зоны



Поворотная точка

13

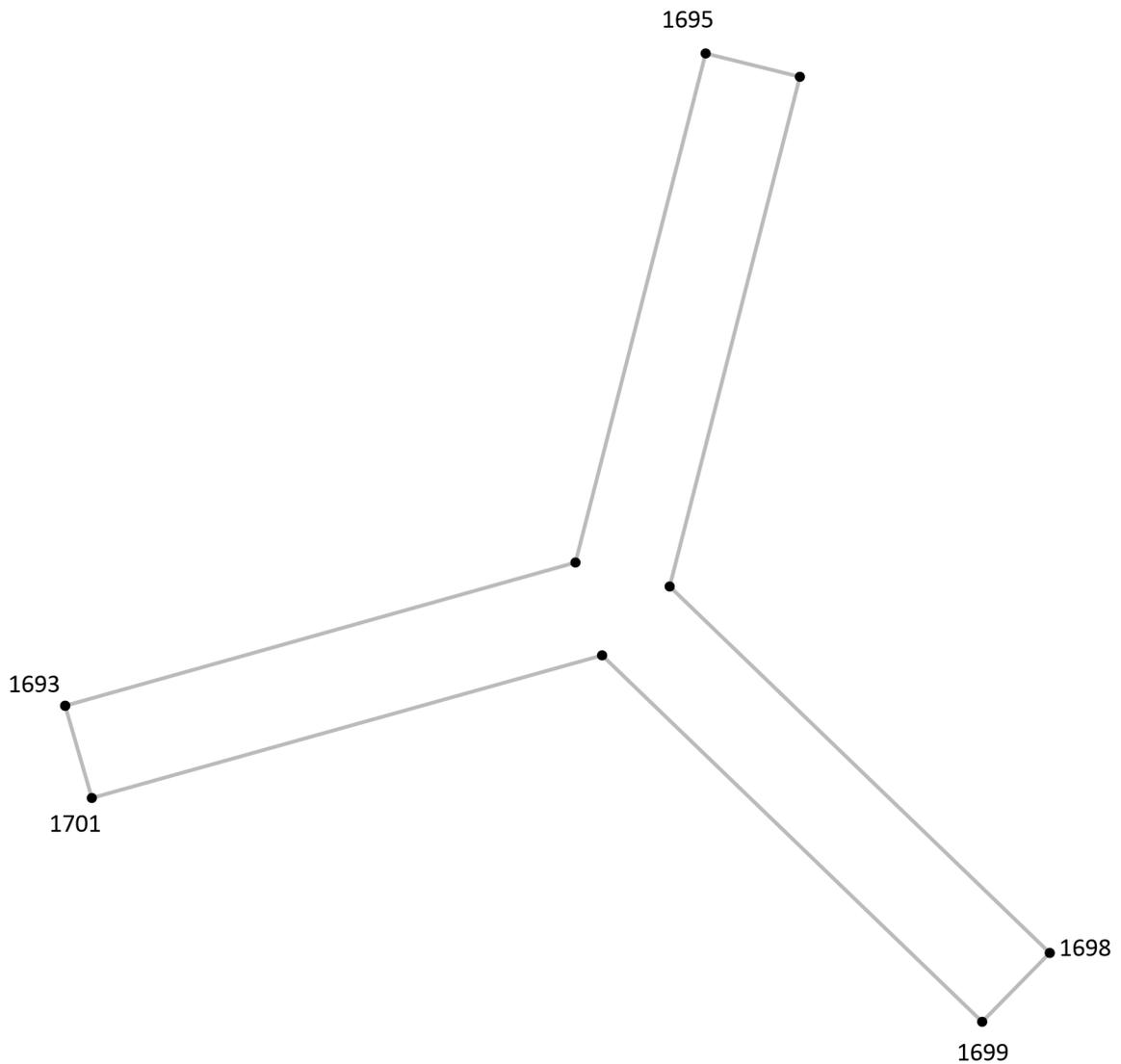
Подпись точки

Подпись \_\_\_\_\_ Дата « \_\_\_ » \_\_\_\_\_ 20\_\_ г.

Место для оттиска печати лица, составившего описание местоположения границ объекта

## Раздел 4

### План границ объекта<sup>9</sup>



Масштаб: в 1 см - 1.5 м

Территориальная зона П1, часть 18

Используемые условные знаки и обозначения:



Граница территориальной зоны



Поворотная точка

13

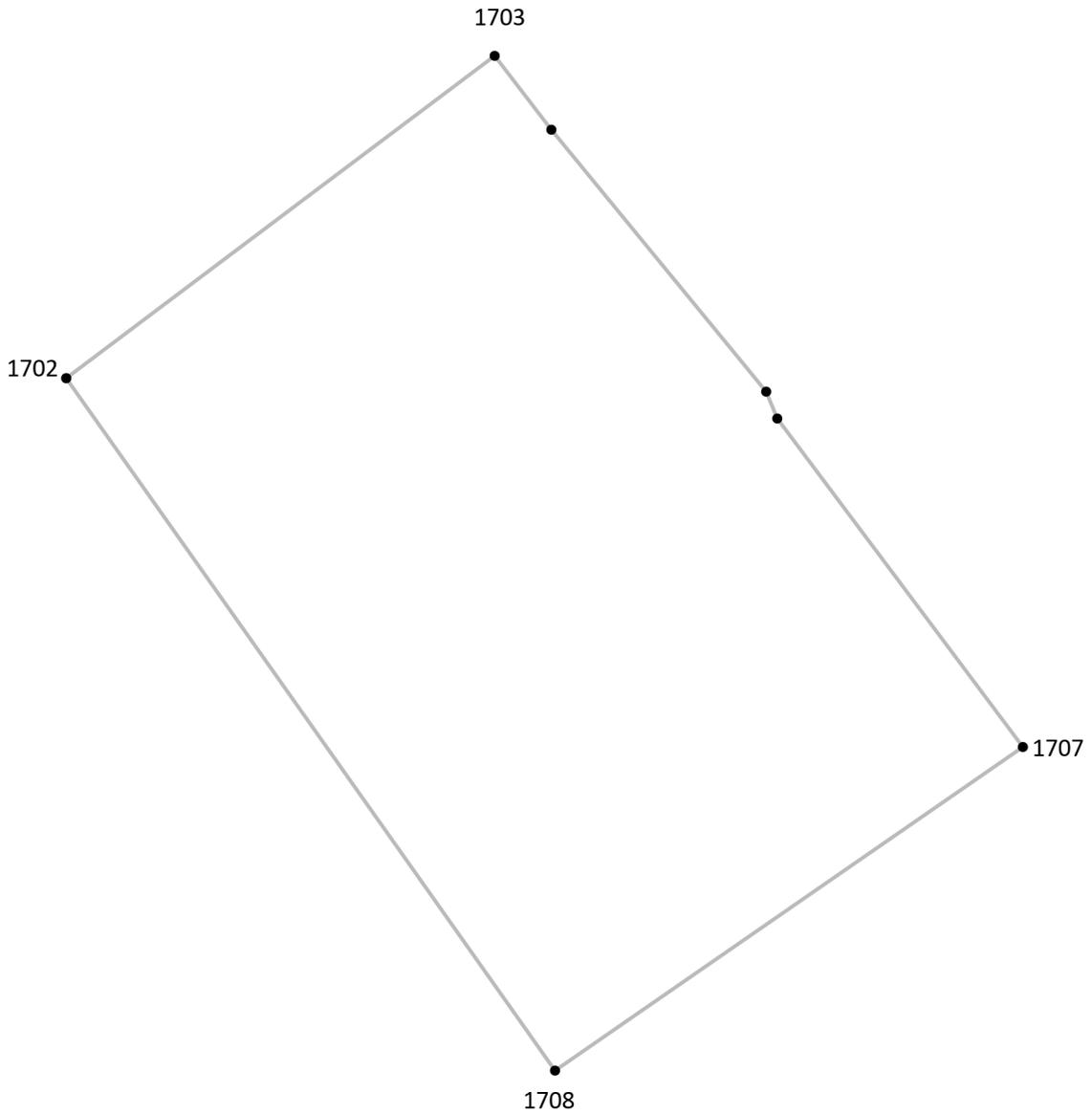
Подпись точки

Подпись \_\_\_\_\_ Дата « \_\_\_ » \_\_\_\_\_ 20\_\_ г.

Место для оттиска печати лица, составившего описание местоположения границ объекта

## Раздел 4

### План границ объекта<sup>9</sup>



Масштаб: в 1 см - 3.7 м

Территориальная зона П1, часть 19

Используемые условные знаки и обозначения:



Граница территориальной зоны



Поворотная точка

13

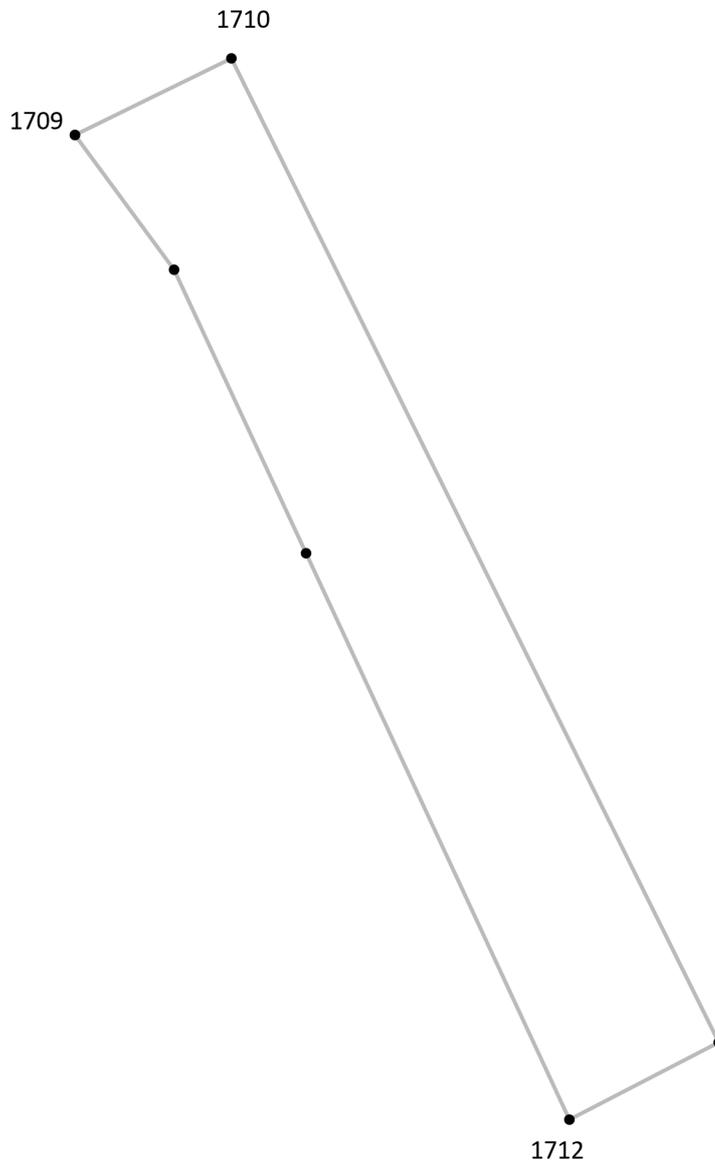
Подпись точки

Подпись \_\_\_\_\_ Дата « \_\_\_ » \_\_\_\_\_ 20\_\_ г.

Место для оттиска печати лица, составившего описание местоположения границ объекта

## Раздел 4

### План границ объекта<sup>9</sup>



Масштаб: в 1 см - 8.9 м

Территориальная зона П1, часть 20

Используемые условные знаки и обозначения:



Граница территориальной зоны



Поворотная точка

13


Подпись точки

Подпись \_\_\_\_\_ Дата « \_\_\_ » \_\_\_\_\_ 20\_\_ г.

Место для оттиска печати лица, составившего описание местоположения границ объекта

## Раздел 4

### План границ объекта<sup>9</sup>



Масштаб: в 1 см - 0.7 м

Территориальная зона П1, часть 21

Используемые условные знаки и обозначения:



Граница территориальной зоны



Поворотная точка

13

Подпись точки

Подпись \_\_\_\_\_ Дата «\_\_» \_\_\_\_\_ 20\_\_ г.

Место для оттиска печати лица, составившего описание местоположения границ объекта

<sup>1</sup> Графическое описание местоположения границ населенных пунктов, территориальных зон, особо охраняемых природных территорий и зон с особыми условиями использования территории (далее - Описание местоположения границ) составляется по результатам работ по определению координат характерных точек границ населенных пунктов, территориальных зон, особо охраняемых природных территорий и зон с особыми условиями использования территории либо части (частей) таких границ.

Описание местоположения границ составляется с использованием сведений Единого государственного реестра недвижимости, Единой электронной картографической основы, картографического материала, материалов дистанционного зондирования (далее - картографическая основа), а также по данным измерений, полученных на местности.

<sup>2</sup> В строке «Местоположение объекта» раздела «Сведения об объекте» приводится описание расположения объекта с указанием наименования субъекта Российской Федерации, муниципального образования, населенного пункта.

<sup>3</sup> В строке «Площадь объекта +/- величина погрешности определения площади (P +/- Дельта P)» раздела «Сведения об объекте» указываются площадь объекта и предельно допустимая погрешность определения такой площади, если определение площади объекта предусмотрено соответствующим договором подряда, заключаемым между заказчиком и исполнителем работ по определению местоположения объекта.

Площадь объекта указывается в квадратных метрах с округлением до 1 кв. метра.

<sup>4</sup> В строке «Иные характеристики объекта» раздела «Сведения об объекте» указываются иные характеристики объекта (при необходимости).

<sup>5</sup> В разделе «Сведения о местоположении границ объекта» указываются:  
система координат, используемая для ведения Единого государственного реестра недвижимости, в том числе номера соответствующих зон картографической проекции;  
сведения о характерных точках границ объекта;  
сведения о характерных точках части (частей) границы объекта.

Для обозначения характерных точек границ объекта используются арабские цифры. Для всех характерных точек границ объекта работ либо частей таких границ применяется сквозная нумерация.

Список характерных точек границ объекта в реквизитах «Сведения о характерных точках границ объекта» и «Сведения о характерных точках части (частей) границы объекта» должен завершаться номером начальной точки в случае, если такие границы представлены в виде замкнутого контура.

Реквизит «Сведения о характерных точках части (частей) границы объекта» заполняется в случае подготовки описания местоположения части (частей) границы объекта и (или) местоположения границ частей объекта, если законодательством Российской Федерации допускается описание местоположения границы в виде отдельных ее участков или описание границ частей объекта, в том числе в отношении территорий (подзон). В этом случае реквизит «Сведения о характерных точках границ объекта» не заполняется.

В реквизите «Сведения о характерных точках части (частей) границы объекта» границы частей объектов представляются в виде замкнутого контура.

Значения координат характерных точек границ объекта приводятся в метрах с округлением до 0,01 метра в указанной системе координат.

<sup>6</sup> В зависимости от примененных при выполнении работ методов определения координат характерных точек границ объекта в графе «Метод определения координат характерной точки» реквизита «Сведения о характерных точках границ объекта» указываются:

геодезический метод (метод триангуляции, полигонометрии, трилатерации, метод прямых, обратных или комбинированных засечек и иные геодезические методы);  
метод спутниковых геодезических измерений (определений);  
фотограмметрический метод;  
картометрический метод.

<sup>7</sup> Графа «Описание обозначения точки на местности (при наличии)» реквизита «Сведения о характерных точках границ объекта» заполняется в случае, если характерная точка обозначена на местности специальным информационным знаком. В остальных случаях в графе проставляется прочерк.

<sup>8</sup> Требования к заполнению раздела «Сведения о местоположении измененных (уточненных) границ объекта» аналогичны требованиям к заполнению раздела «Сведения о местоположении границ объекта».

Раздел «Сведения о местоположении измененных (уточненных) границ объекта» заполняется в случае, если сведения о местоположении изменяемых (уточняемых) границ объекта были внесены в Единый государственный реестр недвижимости.

<sup>9</sup> План границ объекта оформляется в масштабе, обеспечивающем читаемость местоположения границ объекта, с отображением характерных точек границ объекта, читаемых в таком масштабе.

План границ объекта оформляется в виде, совмещенном с картографической основой.

На плане границ объекта отображаются:

границы объекта (читаемые в выбранном масштабе характерные точки и части границ);  
установленные границы административно-территориальных образований;  
границы природных объектов и (или) объектов искусственного происхождения (если местоположение отдельных частей границ объекта определено через местоположение указанных объектов);  
необходимые обозначения;  
используемые условные знаки;  
выбранный масштаб.